

SMLOUVA O ZŘÍZENÍ SLUŽEBNOSTI

kterou uzavřely tyto smluvní strany:

1) Olomoucký kraj

se sídlem Krajského úřadu v Olomouci–Hodolanech, Jeremenkova 1191/40a, PSČ: 779 11
IČO 606 09 460

zastoupený hospodářem s nemovitostmi ve vlastnictví kraje

Správou silnic Olomouckého kraje, příspěvkovou organizací

se sídlem Olomouc, Lipenská 120, PSČ: 772 11

IČO 709 60 399, DIČ CZ 70960399

zapsaná v OR, vedeném Krajským soudem v Ostravě v oddíle Pr., vložka 100, datum zápisu
14.11.2002

zastoupena Ing. Drahomírem Babničem, ředitelem Správy silnic Olomouckého kraje, p.o.

bankovní spojení Komerční banka Prostějov, číslo bankovního účtu 11338701/0100

jako povinný z věcného břemene - služebnosti

a

2) Splašková kanalizace a ČOV Brodek u Prostějova – Ondratice, svazek obcí

Císařská 39, 798 07 Brodek u Prostějova

IČ 00288063

DIČ CZ00288063

společnost zapsaná v obchodním rejstříku vedeném

zast. JUDr. Radkem Rozmánekem, předsedou představenstva

bankovní spojení: Česká spořitelna, a.s., pobočka Prostějov

číslo účtu: 1505403379/0800

telefon: 582 370 319

e-mail: mestys@brodek.cz

jako oprávněný z věcného břemene - služebnosti

I.

- 1) Povinnému z věcného břemene - služebnosti přísluší na základě rozhodnutí o přechodu nemovitostí do vlastnictví krajů (zák. č. 157/2000 Sb.) vlastnické právo k pozemku:

parc. č. 577

zapsaného na LV č. 55 pro katastrální území Sněhotice, obec Brodek u Prostějova, který je zapsán u Katastrálního úřadu pro Olomoucký kraj, Katastrální pracoviště Prostějov.

II.

- 1) Účastníci této smlouvy se dohodli na zřízení práva odpovídajícího věcnému břemění – služebnosti, jehož předmětem je strpění **uložení a provozování kanalizačního vedení splaškové kanalizace DN 300 (dále jen „kanalizační sítě“)** tak, že povinný z věcného břemene - služebnosti je povinen strpět přes svůj pozemek uvedený v článku I. této smlouvy,

v rozsahu uvedeném v geometrickém plánu společnosti Geodézie Urban s.r.o., č. plánu 125-8/2014, který tvoří nedílnou součást této smlouvy, právo odpovídající věcnému břemenu - služebnosti uložení a provozování kanalizačního vedení Splaškové kanalizace DN 300 ve prospěch oprávněného z věcného břemene - služebnosti – Splaškové kanalizace a ČOV Brodek u Prostějova – Ondratice, svazek obcí

- 2) Povinný z věcného břemene - služebnosti se dále podpisem této smlouvy zavazuje strpět provádění veškerých oprav a běžné údržby inženýrské sítě, jakož i úprav na inženýrských sítích a strpět tedy vstup oprávněných osob za tímto účelem na pozemek definovaný shora.
- 3) Oprávněný z věcného břemene - služebnosti toto právo odpovídající věcnému břemenu - služebnosti v rozsahu daném **geometrickým plánem** uvedeným v bodu 1 tohoto článku smlouvy, přijímá a povinný z věcného břemene - služebnosti se zavazuje toto právo strpět a respektovat.
- 4) Oprávněný z věcného břemene - služebnosti je povinen při výkonu svých práv z věcného břemene - služebnosti podle této smlouvy i svých dalších práv podle příslušných právních předpisů, co nejvíce šetřit práv strany povinného z věcného břemene - služebnosti a vstup na jeho nemovitost mu bezprostředně oznámit. Po skončení prací je povinen uvést nemovitost do předchozího stavu, a není-li to možné s ohledem na povahu provedených prací, do stavu odpovídajícího předchozímu účelu nebo užívání předmětné nemovitosti a bezprostředně oznámit tuto skutečnost straně povinného z věcného břemene - služebnosti.
- 5) Nesnese-li záležitost při náhlém poškození inženýrské sítě odkladu, obstará její opravu oprávněný z věcného břemene - služebnosti či jím pověřená osoba i bez předchozího projednání; dotčeným osobám však neprodleně oznámí provádění opravy, její místo označí a zabezpečí.
- 6) Vznikne-li povinnému z věcného břemene - služebnosti, jako vlastníkovému dotčené nemovitosti, v důsledku výkonu oprávněného z věcného břemene - služebnosti podle výše uvedeného oprávnění a ze zřízeného věcného břemene - služebnosti majetková újma, nebo je-li omezen v obvyklém užívání, má povinný z věcného břemene - služebnosti právo na jednorázovou náhradu.
- 7) Oprávněný z věcného břemene - služebnosti je povinen oznámit hospodáři s nemovitostí písemně předem jakoukoliv potřebu opravy inženýrské sítě, jejíž provedení by mohlo mít vliv na stav pozemní komunikace.
- 8) V případě zásahu do vozovky z důvodu opravy inženýrské sítě, oprávněný z věcného břemene - služebnosti zabezpečí před jejím ukončením svým nákladem provedení obnovy vozovky, tj. jejích konstrukčních, podkladních a obrusných vrstev v souladu s vyjádřením k umístění a realizaci stavby.
- 9) Oprávněný z věcného břemene - služebnosti je povinen při opravě inženýrské sítě dodržovat obecně závazné právní předpisy, zejm. zák. č. 13/1997 Sb., o pozemních komunikacích a povinnosti uložené mu silničním správním orgánem.

III.

- 1) Náklady spojené s vybudováním a provozováním inženýrské sítě a náklady spojené s jeho opravou a údržbou, včetně povinnosti uvést pozemky do původního stavu, ponese ze svého oprávněný z věcného břemene - služebnosti.

IV.

- 1) Právo odpovídající věcnému břemeni - služebnosti uložení a provozování inženýrské sítě se zřizuje úplatně.

Výše úplaty za zřízení služebnosti byla vyčíslena v Zápise o kontrole / Předávací protokol o provedení „Uložení splaškové kanalizace v tělese silnice III/0462, III/4335, III/43311, III/37745, III/37735 a III/37731 v k. ú. Brodek u Prostějova, k. ú. Sněhotice a k. ú. Ondratice“, který byl vyhotoven dne 30.6.2016. Celková výše úplaty dle Zápisu o kontrole / Předávacího protokolu činí 1.114.371,50 Kč. Na základě sdělení (č.j. SSOK-CE 13386/2016) ředitele Správy silnic Olomouckého kraje byla prominutá úplata ve výši 50% z vyčíslené částky. Z tohoto důvodu konečná výše úplaty za zřízení služebnosti v rámci celé stavby „Splaškové kanalizace a ČOV Brodek u Prostějova – Ondratice-Sněhotice“ činí **557.185,75 Kč bez DPH** (slovy: pět set padesát sedm tisíc jedno sto osmdesát pět korun českých sedmdesát pět haléřů). K úplatě bude připočtena DPH dle platných předpisů.

Zřízení služebnosti v rámci celé stavby je řešeno uzavřením samostatných smluv o zřízení služebnosti dle jednotlivých katastrálních území. V celkové výši úplaty za zřízení služebnosti je i zahrnuta alikvotním dílem služebnost zřízená na pozemku parc. č. 577, LV č. 55, k. ú. Sněhotice.

Výše uvedená úplata za celou stavbu byla uhrazena dne 20.7.2016 na základě daňového dokladu číslo 230160300..

V.

- 1) Právo odpovídající věcnému břemeni - služebnosti podle této smlouvy vzniká dnem vkladu do katastru nemovitostí s tím, že právní účinky vkladu vznikají na základě pravomocného rozhodnutí příslušného katastrálního úřadu o povolení zápisu vkladu práva do katastru nemovitostí ke dni, kdy bude návrh na zápis vkladu práva doručen příslušnému katastrálnímu úřadu.
- 2) Smluvní strany se dohodly, že poplatek za návrh na vklad práva odpovídající věcnému břemeni - služebnosti do katastru nemovitostí, stejně tak jako i další náklady **uhradí oprávněný z věcného břemene - služebnosti.**
- 3) Návrh na vklad práva odpovídajícího věcnému břemeni - služebnosti do katastru nemovitostí podá oprávněný z věcného břemene – služebnosti. Povinný z věcného břemene - služebnosti tímto úkonem oprávněného z věcného břemene - služebnosti zmocňuje.

VI.


- 1) Smluvní strany se dohodly, že věcné břemeno - služebnost uvedená shora k předmětné nemovitosti se zřizuje na **dobu neurčitou**.

VII.

- 1) Smluvní strany podepisují tuto smlouvu na důkaz toho, že si ji řádně přečetly, s jejím obsahem souhlasí, jakož i na důkaz toho, že vyjádřený souhlas je projevem jejich pravé a svobodné vůle, nikoliv tísně či nápadně nevýhodných podmínek.
- 2) Smlouva je sepsána v 3 stejnopísech, z nichž po jednom obdrží (každá) povinná strana z věcného břemene – služebnosti a oprávněná strana z věcného břemene - služebnosti a jeden stejnopis bude stranou oprávněnou použit pro účely příslušného řízení o povolení vkladu věcného břemene - služebnosti do katastru nemovitostí.
- 3) Smlouva může být měněna nebo doplňována pouze formou vzestupně číslovaných písemných dodatků podepsaných oběma smluvními stranami.

- 2 - 11 - 2016

V Olomouci dne




Správa silnic Olomouckého kraje
příspěvková organizace
poštovní příhrádka 37
Lipenská 120, 772 11 Olomouc

.....
Správa silnic Olomouckého kraje, p.o.

Ředitel
Ing. Drahomír Babnič

- 4 - 10 - 2016

V Brodku u Prostějova dne



Splašková kanalizace a ČOV
Brodek u Prostějova-Ondratice, svazek obcí
Císařská 39, 798 07 Brodek u Prostějova
IČO: 712 22 791, DIČ: CZ71222791

.....

Splašková kanalizace s ČOV Brodek u Prostějova
- Ondratice, svazek obcí
předseda představenstva
JUDr. Radek Rozmánek

①

Podpisový vzor Ing. Drahomíra Babniče a výpis z OR Správy silnic Olomouckého kraje, p.o. jsou uloženy u Katastrálního úřadu pro Olomoucký kraj, KP Prostějov.

VÝKAZ DOSAVADNÍHO A NOVÉHO STAVU ÚDAJŮ KATASTRU NEMOVITOSTÍ

Dosavadní stav			Nový stav													
Označení pozemku parc. číslem	Výměra parcely		Druh pozemku	Označení pozemku parc. číslem	Výměra parcely		Druh pozemku	Typ stavby	Způsob využití	Způsob určení výměry	Porovnání se stavem evidence právních vztahů					
	ha	m ²			Způsob využití	ha					m ²	Způsob využití	Díl přechází z pozemku označeného v katastru nemovitostí	dřívejší poz. evidenci	Číslo listu vlastnictví	Výměra dílu
													ha	m ²		
14/1												14/1			290	
15												15			1	
16/1												16/1			1	
16/3												16/3			21	
16/4												16/4			1	
39												39			1	
40												40			1	
49												49			1	
62												62			81	
64												64			1	
65												65			1	
400												400			1	
418												418			1	
577												577			55	

Oprávněný: dle právnílistiny

Druh věcného břemene: dle právnílistiny

Seznam souřadnic (S-JTSK)

Číslo bodu Souřadnice pro zápis do KN
Y X Kód kv.

k.ú. Sněhotice (612740)

267	563488.37	1145019.24	3
268	563485.69	1145021.34	3
269	563491.90	1145022.00	3
270	563492.42	1145021.33	3
271	563494.92	1145023.27	3
272	563494.39	1145023.94	3
273	563496.83	1145025.84	3
274	563495.51	1145029.00	3
275	563510.66	1145027.57	3
276	563510.62	1145030.89	3
277	563526.10	1145029.40	3
278	563526.51	1145033.68	3
279	563529.65	1145033.38	3
280	563529.24	1145029.10	3
281	563535.75	1145028.47	3
282	563535.43	1145025.19	3
283	563112.76	1145227.67	3
284	563121.66	1145180.09	3
285	563122.07	1145116.94	3
286	563122.55	1145173.31	3
287	563122.97	1145170.17	3
288	563129.55	1145155.87	3
289	563129.21	1145152.72	3
290	563122.21	1145153.77	3
291	563121.73	1145150.64	3
292	563119.84	1145141.20	3
293	563119.22	1145138.09	3
294	563116.92	1145126.59	3

Seznam souřadnic (S-JTSK)

Číslo bodu Souřadnice pro zápis do KN
Y X Kód kv.

k.ú. Sněhotice (612740)

295	563116.30	1145123.50	3
296	563124.00	1145127.91	3
297	563123.25	1145124.51	3
298	563120.72	1145113.06	3
299	563120.03	1145109.91	3
300	563112.47	1145104.33	3
301	563112.42	1145096.87	3
302	563117.09	1145098.87	3
303	563104.55	1145075.12	3
304	563103.55	1145071.77	3
305	563101.11	1145074.97	3
306	563101.25	1145071.67	3
307	563042.97	1145067.95	3
308	563042.76	1145068.33	3
309	563039.76	1145066.96	3
310	563039.10	1145068.19	3
311	563125.92	1144983.21	3
312	563126.66	1144980.13	3
313	563143.23	1144911.80	3
314	563165.02	1144824.11	3
315	563169.54	1144804.92	3
316	563166.38	1144803.95	3
317	563169.29	1144792.03	3
318	563165.88	1144791.03	3
319	563476.74	1144905.81	3

k.ú. Dndratice (111268)

208-781	563122.69	1145227.25	3
208-785	563110.27	1145230.05	3

GEOMETRICKÝ PLÁN pro vymezení rozsahu věcného břemene k části pozemku	Geometrický plán ověřitelně oprávněný zeměměřický inženýr:		Stejnopis ověřitelně oprávněný zeměměřický inženýr:	
	Jméno, příjmení	Ing. Jan Jányš	Jméno, příjmení	Ing. Jan Jányš
	Číslo položky seznamu úředně oprávněných zeměměřických inženýrů	1218/1995	Číslo položky seznamu úředně oprávněných zeměměřických inženýrů	1218/1995
	Dne: 25. února 2016	Číslo: 13/2016	Dne: 08-03-2016	Číslo: 022/2016
	Náležitostiva přesnosti odpovídá právním předpisům.		Tento stejnopis odpovídá geometrickému plánu v elektronické podobě sklopeném v dokumentaci katastrálního úřadu.	
Vyhotovitel: Geodézie Urban s.r.o. Náměstí Družby 5, 78361 Hlubočky IČ 03553540 mob. 728174550, 733697144	Katastrální úřad souhlasí s očištěním parcel.		Ověření stejnopisu geometrického plánu v listinné podobě.	
Číslo plánu: 125-B/2014	KÚ pro Olomoucký kraj KP Prostějov Ing. Marie Chonková PGP-257/2016-709 2016.03.07 16:16:08 CET			
Okres: Prostějov				
Obec: Brodek u Prostějova				
Kat. území: Sněhotice				
Mapový list: Vyškov 5-2/23, 24; 5-2/41, 42	Dosavadním vlastníkům pozemků byla poskytnuta možnost seznámit se v leteckém průběhu navrhovaných nových hranic, které byly označeny předepsaným způsobem.			

Seznam souřadnic (S-JTSK)
Číslo bodu Souřadnice pro zápis do KN
Y X Kód kv.

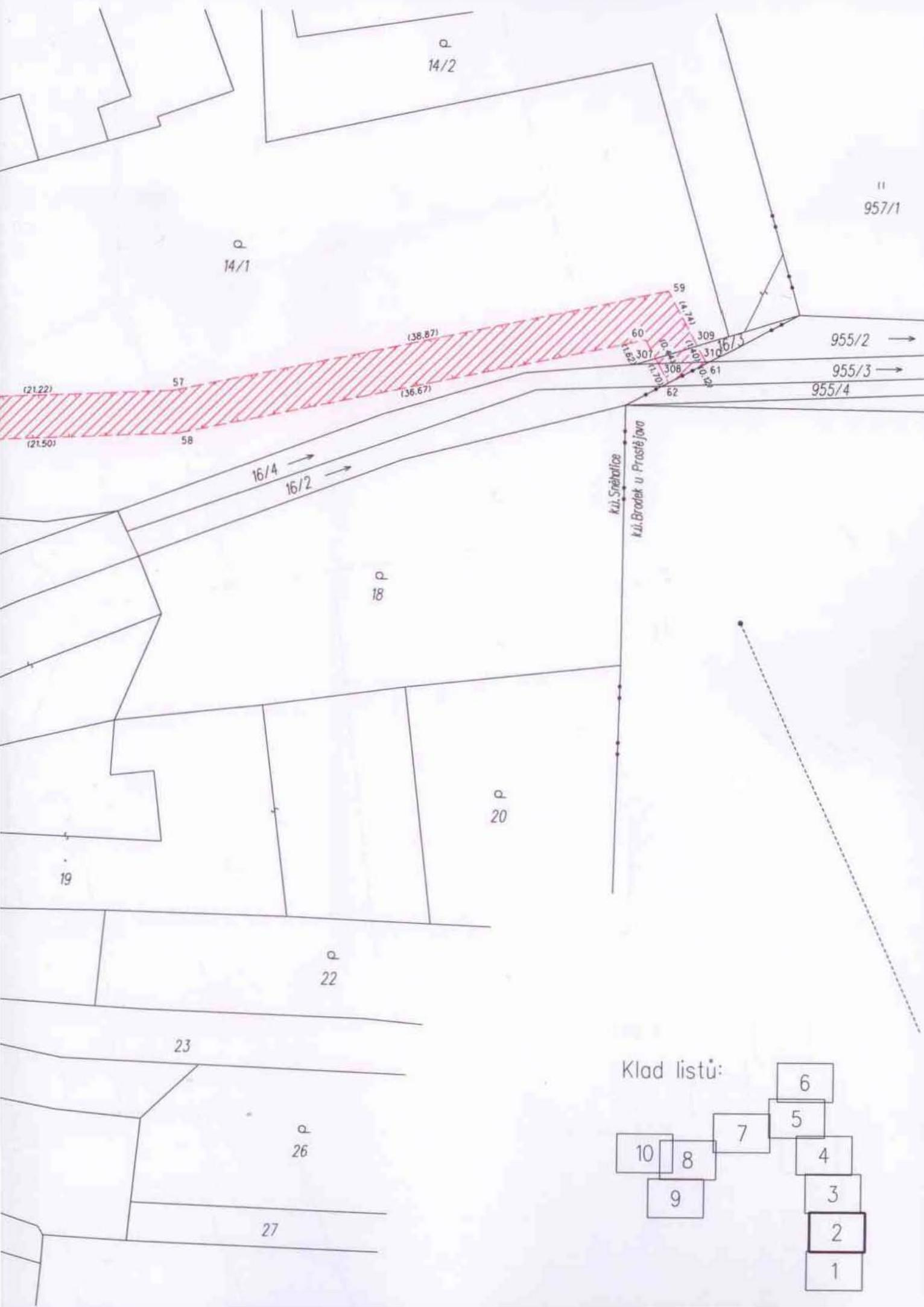
k.ú. Sněhotice (612740)			
22-157	563470.44	1144897.85	3
23-27	563295.27	1144822.25	3
28-14	563116.00	1145092.16	3
35-1	563420.26	1144877.24	3
1	563110.17	1145227.79	3
2	563114.45	1145227.59	3
3	563118.02	1145226.20	3
4	563121.05	1145187.17	3
5	563124.31	1145187.73	3
6	563122.29	1145180.20	3
7	563120.19	1145179.83	3
8	563120.75	1145176.71	3
9	563122.84	1145177.08	3
10	563125.87	1145178.86	3
11	563128.61	1145180.03	3
12	563129.85	1145177.13	3
13	563126.44	1145175.67	3
14	563123.48	1145173.47	3
15	563121.41	1145173.11	3
16	563121.97	1145169.99	3
17	563124.03	1145170.36	3
18	563125.33	1145162.98	3
19	563128.69	1145162.98	3
20	563127.49	1145156.23	3
21	563133.03	1145155.26	3
22	563132.47	1145152.14	3
23	563126.94	1145153.12	3
24	563123.66	1145153.51	3
25	563120.63	1145154.05	3
26	563120.07	1145150.93	3
27	563123.11	1145150.40	3
28	563124.04	1145136.74	3
29	563121.43	1145140.91	3
30	563118.43	1145141.45	3
31	563117.87	1145138.33	3
32	563120.89	1145137.80	3
33	563122.33	1145127.55	3
34	563124.39	1145127.99	3
35	563125.05	1145124.89	3
36	563121.70	1145124.19	3
37	563118.73	1145126.25	3
38	563115.89	1145126.78	3
39	563115.31	1145123.68	3
40	563118.15	1145123.15	3
41	563119.63	1145113.08	3
42	563120.95	1145113.06	3
43	563120.89	1145109.90	3
44	563119.04	1145109.93	3
45	563114.59	1145104.07	3
46	563108.25	1145104.84	3
47	563107.67	1145101.45	3
48	563107.89	1145098.29	3
49	563111.31	1145098.53	3
50	563113.10	1145099.12	3
51	563117.84	1145103.46	3
52	563110.32	1145089.92	3
53	563115.43	1145088.54	3
54	563106.44	1145075.20	3
55	563111.48	1145073.55	3
56	563106.75	1145071.91	3
57	563080.05	1145070.74	3
58	563079.63	1145074.02	3
59	563042.00	1145062.78	3
60	563043.74	1145066.52	3
61	563039.04	1145068.30	3
62	563041.96	1145069.83	3
63	563108.07	1145068.46	3
64	563111.41	1145068.52	3
65	563106.61	1145058.43	3
66	563109.93	1145058.35	3
67	563107.35	1145050.63	3
68	563104.33	1145050.34	3
69	563104.63	1145047.20	3
70	563107.65	1145047.49	3
71	563107.85	1145045.38	3
72	563111.13	1145045.80	3
73	563109.87	1145032.47	3
74	563113.11	1145033.09	3
75	563113.30	1145017.66	3
76	563110.14	1145016.93	3
77	563110.86	1145013.85	3
78	563114.01	1145014.58	3
79	563115.06	1145010.84	3
80	563118.28	1145010.00	3
81	563119.34	1145006.43	3
82	563120.00	1145006.60	3
83	563120.74	1145003.52	3
84	563120.09	1145003.36	3
85	563120.13	1144989.24	3
86	563116.86	1144988.45	3

Seznam souřadnic (S-JTSK)
Číslo bodu Souřadnice pro zápis do KN
Y X Kód kv.

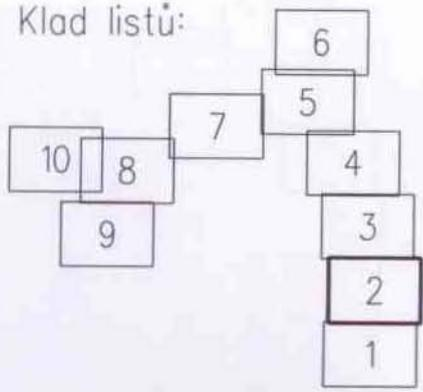
k.ú. Sněhotice (612740)			
87	563117.60	1144985.37	3
88	563120.88	1144986.17	3
89	563125.05	1144982.99	3
90	563126.41	1144983.33	3
91	563127.15	1144980.25	3
92	563125.80	1144979.92	3
93	563126.83	1144961.75	3
94	563122.92	1144960.84	3
95	563123.64	1144957.76	3
96	563127.55	1144958.67	3
97	563130.09	1144962.31	3
98	563130.70	1144945.14	3
99	563127.98	1144944.51	3
100	563128.70	1144941.43	3
101	563131.42	1144942.06	3
102	563134.99	1144941.28	3
103	563131.79	1144940.46	3
104	563132.47	1144938.01	3
105	563128.81	1144936.99	3
106	563129.67	1144933.95	3
107	563133.33	1144934.87	3
108	563138.85	1144915.21	3
109	563134.99	1144914.13	3
110	563135.85	1144911.09	3
111	563139.70	1144912.17	3
112	563142.31	1144902.83	3
113	563138.06	1144901.64	3
114	563138.92	1144898.60	3
115	563143.16	1144899.78	3
116	563143.55	1144898.37	3
117	563146.75	1144899.21	3
118	563146.17	1144887.78	3
119	563142.75	1144886.93	3
120	563143.51	1144883.87	3
121	563146.93	1144884.71	3
122	563150.78	1144869.13	3
123	563145.53	1144867.83	3
124	563146.33	1144864.78	3
125	563151.54	1144866.07	3
126	563159.17	1144848.95	3
127	563155.97	1144848.17	3
128	563156.48	1144846.00	3
129	563151.94	1144844.93	3
130	563152.66	1144841.85	3
131	563157.20	1144842.92	3
132	563160.01	1144845.40	3
133	563160.56	1144845.53	3
134	563161.28	1144842.45	3
135	563160.73	1144842.32	3
136	563169.97	1144803.10	3
137	563166.90	1144801.74	3
138	563170.01	1144799.57	3
139	563168.54	1144784.07	3
140	563170.95	1144783.84	3
141	563170.65	1144780.70	3
142	563168.24	1144780.93	3
143	563166.36	1144761.22	3
144	563163.08	1144761.52	3
145	563163.87	1144730.78	3
146	563165.54	1144730.64	3
147	563165.28	1144727.50	3
148	563163.61	1144727.63	3
149	563163.07	1144721.03	3
150	563159.79	1144721.33	3
151	563161.42	1144704.38	3
152	563163.22	1144703.83	3
153	563162.30	1144700.81	3
154	563157.89	1144702.16	3
155	563177.48	1144800.36	3
156	563177.28	1144796.92	3
157	563199.64	1144805.58	3
158	563200.42	1144802.38	3
159	563204.91	1144803.47	3
160	563205.15	1144802.50	3
161	563208.21	1144803.24	3
162	563207.98	1144804.22	3
163	563248.04	1144817.40	3
164	563246.20	1144813.56	3
165	563247.86	1144811.09	3
166	563248.84	1144811.31	3
167	563250.68	1144812.55	3
168	563249.48	1144814.35	3
169	563288.32	1144823.33	3
170	563289.60	1144821.72	3
171	563292.08	1144823.68	3
172	563291.73	1144824.12	3
173	563292.99	1144824.41	3
174	563288.81	1144828.57	3
175	563287.93	1144832.05	3
176	563290.99	1144832.83	3

Seznam souřadnic (S-JTSK)
Číslo bodu Souřadnice pro zápis do KN
Y X Kód kv.

k.ú. Sněhotice (612740)			
177	563291.86	1144829.41	3
178	563295.81	1144830.49	3
179	563296.47	1144822.66	3
180	563297.88	1144824.17	3
181	563296.70	1144825.26	3
182	563297.51	1144825.45	3
183	563305.54	1144829.19	3
184	563306.81	1144826.23	3
185	563309.71	1144827.47	3
186	563308.41	1144830.53	3
187	563316.66	1144834.37	3
188	563317.78	1144831.76	3
189	563320.68	1144833.00	3
190	563319.53	1144835.70	3
191	563325.36	1144838.42	3
192	563324.33	1144841.56	3
193	563347.43	1144843.94	3
194	563346.63	1144846.91	3
195	563357.28	1144851.70	3
196	563378.65	1144862.87	3
197	563367.56	1144853.14	3
198	563396.95	1144867.55	3
199	563396.09	1144871.03	3
200	563417.92	1144879.89	3
201	563415.26	1144886.26	3
202	563418.18	1144887.48	3
203	563420.85	1144881.08	3
204	563430.76	1144881.51	3
205	563454.80	1144896.67	3
206	563453.90	1144892.33	3
207	563461.61	1144900.07	3
208	563466.75	1144897.34	3
209	563467.02	1144903.41	3
210	563468.82	1144905.65	3
211	563471.40	1144903.59	3
212	563469.27	1144900.94	3
213	563472.89	1144901.35	3
214	563474.38	1144898.23	3
215	563476.22	1144901.35	3
216	563487.45	1144900.48	3
217	563486.43	1144897.29	3
218	563511.18	1144895.79	3
219	563524.29	1144889.92	3
220	563524.89	1144893.12	3
221	563528.58	1144892.44	3
222	563528.70	1144893.07	3
223	563531.80	1144892.49	3
224	563531.69	1144891.86	3
225	563538.55	1144890.58	3
226	563538.74	1144891.59	3
227	563541.84	1144891.01	3
228	563541.66	1144890.00	3
229	563557.77	1144887.01	3
230	563557.90	1144887.70	3
231	563561.00	1144887.12	3
232	563560.88	1144886.43	3
233	563567.24	1144885.25	3
234	563567.35	1144885.82	3
235	563570.45	1144885.24	3
236	563570.35	1144884.67	3
237	563571.64	1144884.43	3
238	563571.00	1144881.23	3
239	563581.14	1144882.44	3
240	563581.34	1144883.41	3
241	563584.44	1144882.77	3
242	563584.23	1144881.79	3
243	563593.40	1144879.87	3
244	563593.69	1144881.26	3
245	563596.79	1144880.62	3
246	563596.49	1144879.22	3
247	563609.63		

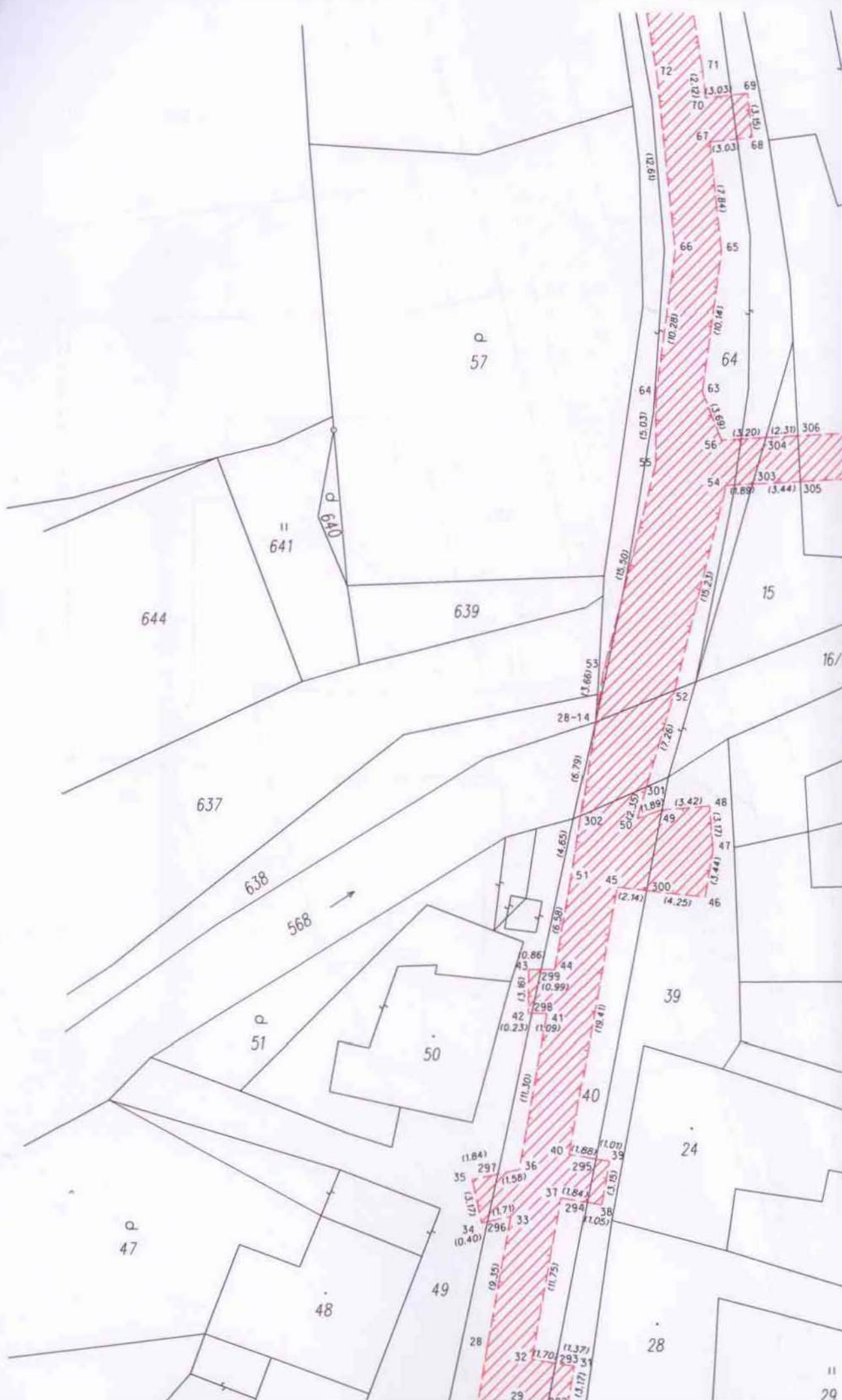


Klad listů:



zapsi
14.1
zast
ban
jak

2) s



669/2

963/2

k.ú. Brodek u Prostějova
k.ú. Srňhotice

67

65

98 (2.79)
99

96 (4.01)
95 (3.86)

97 (4.01)
93 (4.01)
94

64

(18.13)
(25.13)

62

(0.50) 92
312 (0.89)

91 (3.17)
90 (0.90)
311 (0.50)
89

87 (3.38)
88 (3.17)

85 (3.36)
86

63

647

(20.97)

59

(0.67) 84
83 (3.17)

82 (4.50)
81

79 (4.88)
80

(3.23) 77
(3.86) 76

Q
648

511

(3.24) 75

(22.88)

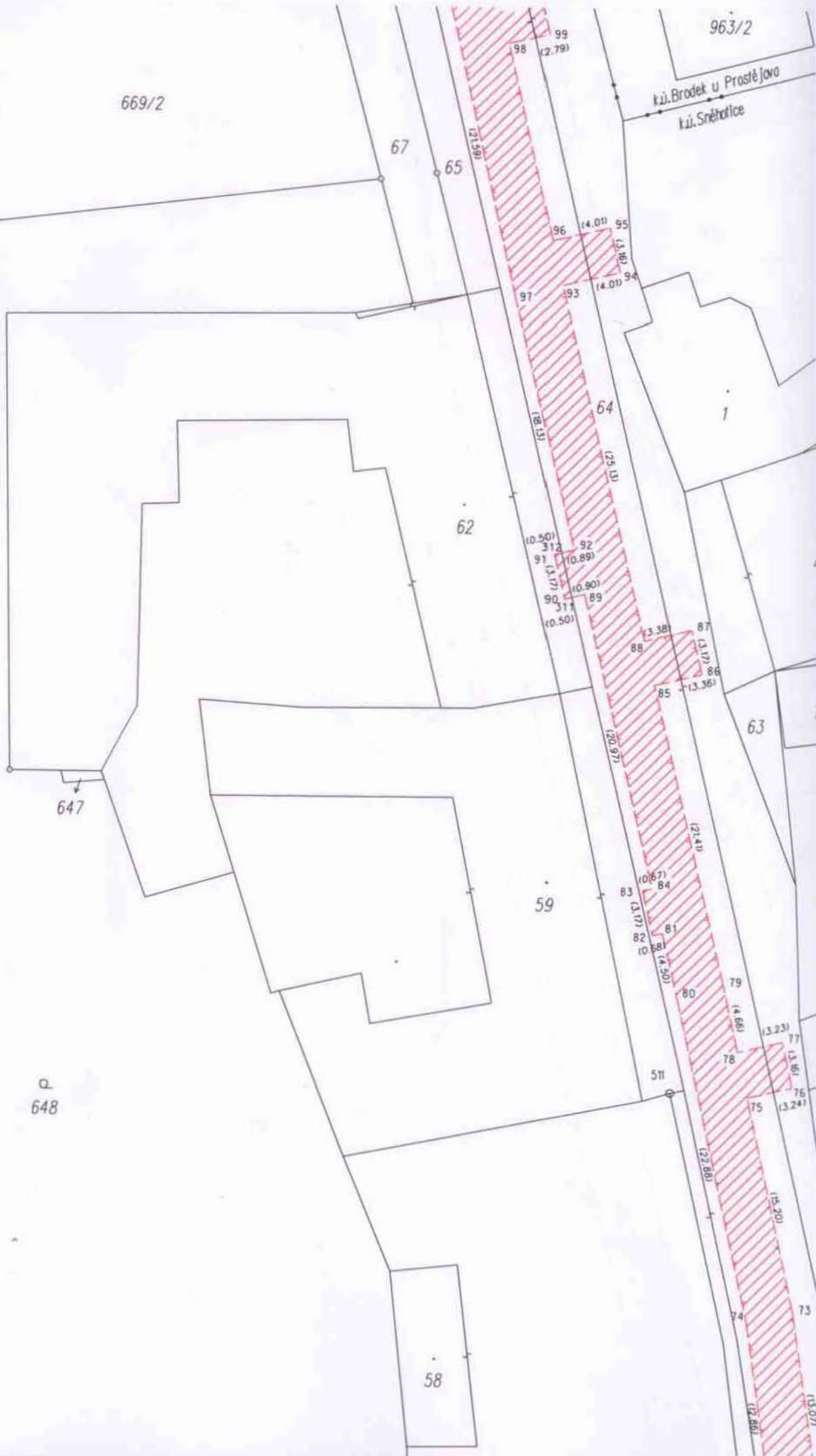
(15.20)

58

74

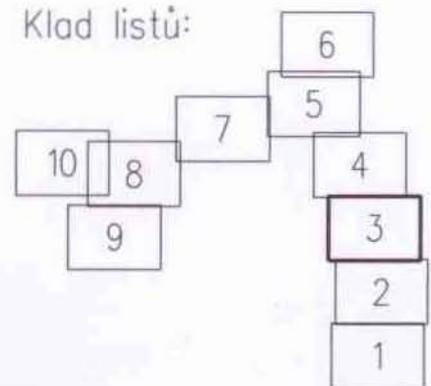
73

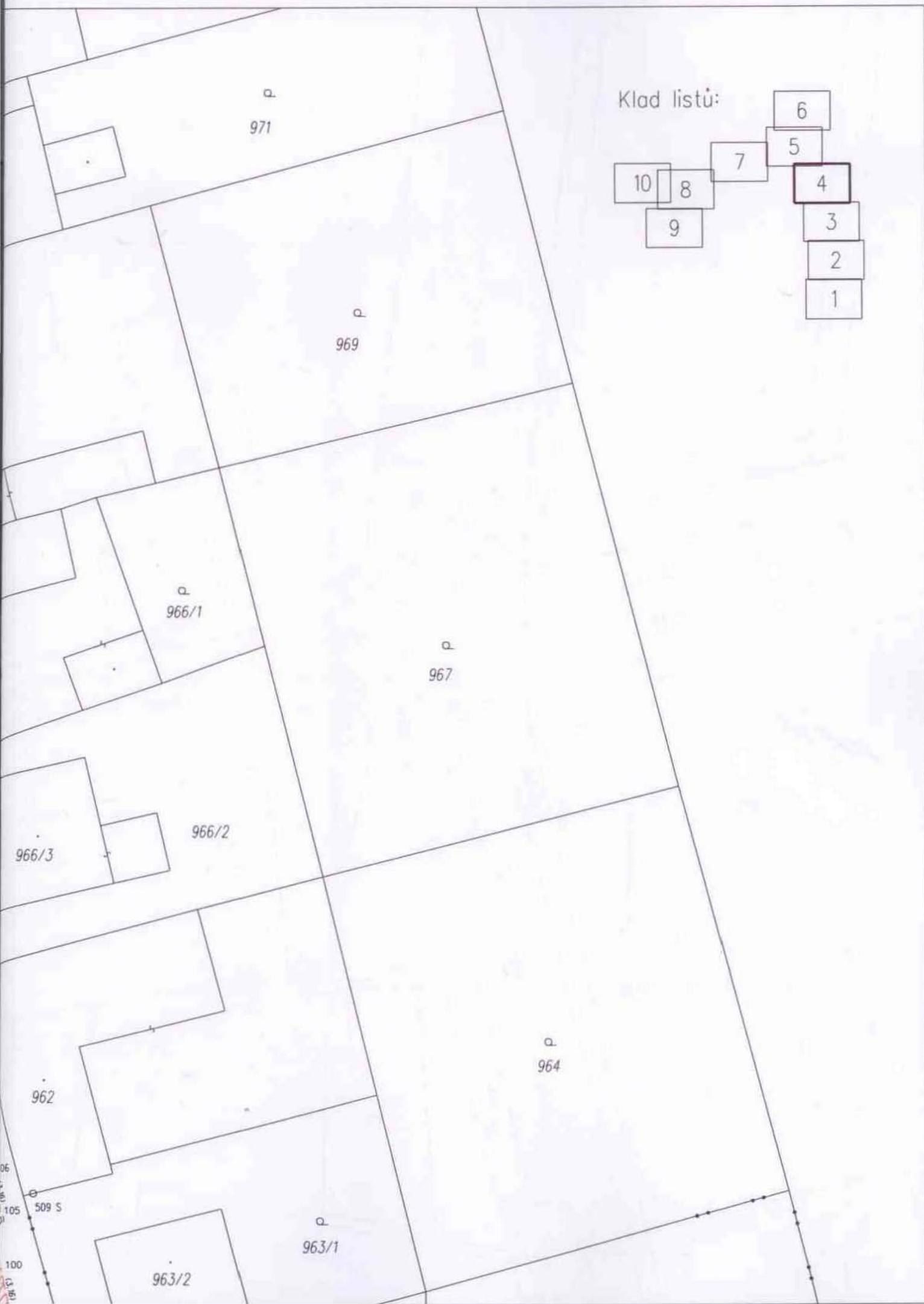
(13.07)
(12.86)





Klad listů:





a
971

p
969

a
966/1

a
967

966/3

966/2

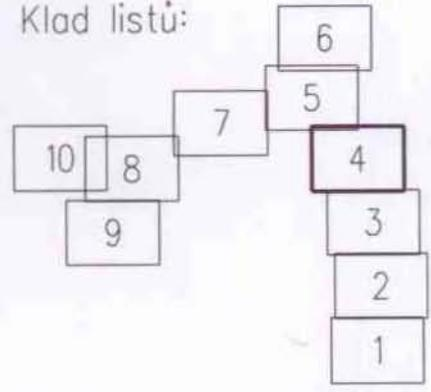
962

a
964

a
963/1

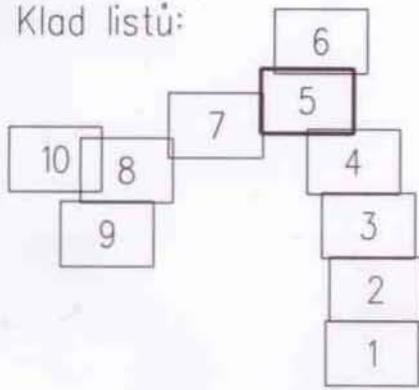
963/2

Klad listů:



06
105
509 S
100
13 101

Klad listů:



80

980/2

78

79

980/7

978

(23.78)

(22.77)

(7.74)

(7.99)

(7.99)

(2.42)

(2.42)

(3.15)

143

144

400

(19.80)

(29.64)

141

(2.42)

142

139

(2.42)

140

(2.42)

317

(7.99)

318

(7.99)

156

(7.74)

138

(7.99)

137

(2.27)

136

(2.27)

315

(11.87)

316

(11.87)

(18.71)

64

Ki. Brodek u Prosejlanu
Ki. Sredolice

976

974/3

974/2

974/1

70

314

(140.04)

65

(18.70)

(0.57)

134

(1.51)

135

(1.51)

131

(4.66)

133

(4.66)

128

(2.23)

127

(3.65)

126

(0.57)

130

(4.66)

129

(4.66)

68

4473

4486

q
74

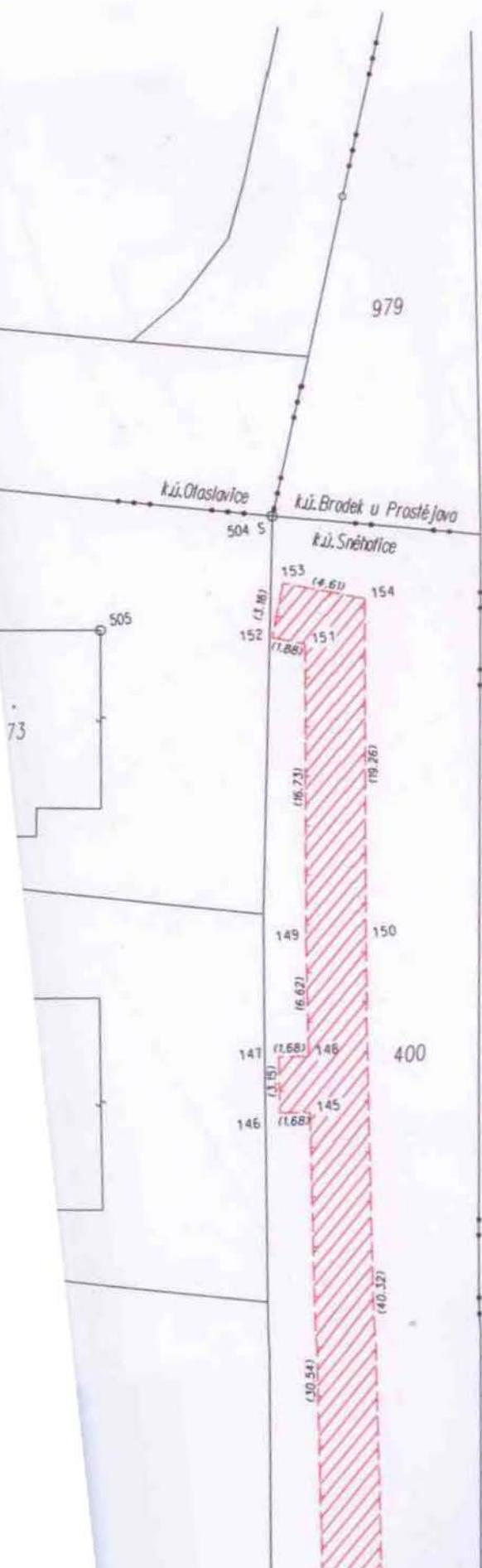
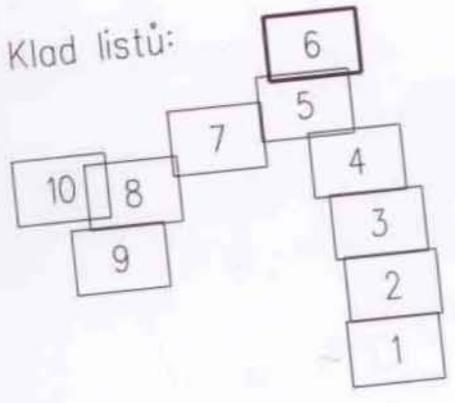
77/1

76

q
82

q
80

Klad listů:



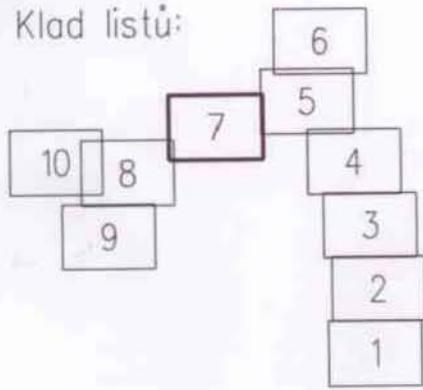
979

k.ú. Otaslavice
k.ú. Brodek u Prostějova
k.ú. Snehovice


980/9

980/2

Klad listů:



ρ
402



414/1



577

669/8

669/7

669/6

417

(47.51)

228 225
227 (1.03) 226 (6.98)
224 (0.84) 221 (3.75)
223 (0.84) 222

219

418

(38.57)

217

(12.09)

(1.03)
(3.15)

(0.84)
(3.15)

(13.97)

218

216

(11.26)

117

120

118

116

113

110

101/2

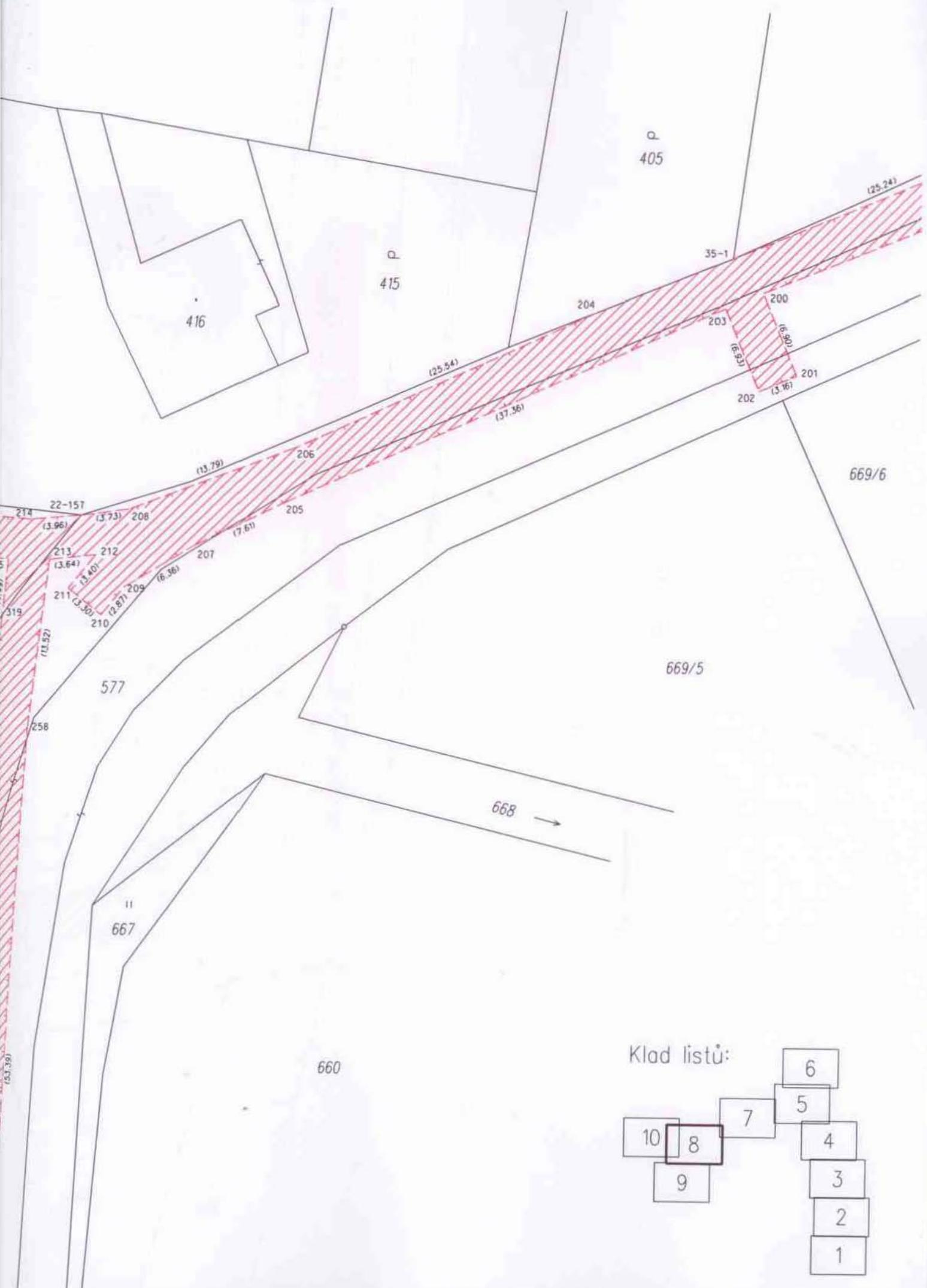
101/1

109

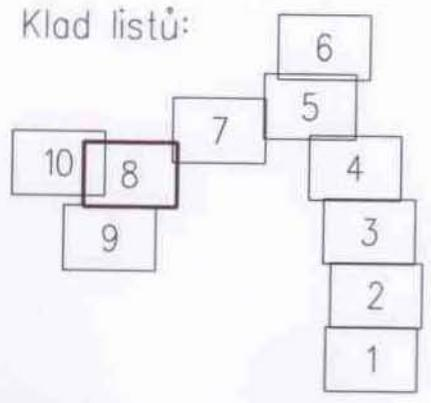
260 (3.04)

261 (2.99)

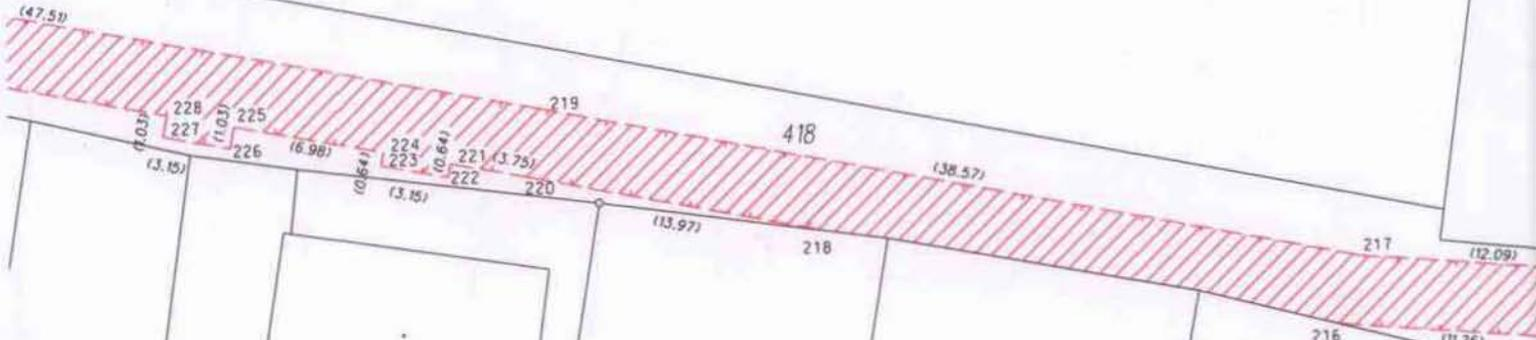
(25.63)



Klad listů:



11
417



Q
120

118

117

Q
116

Q
113

(13.97)

218

Q
110

101/2

Q
101/1

109

260

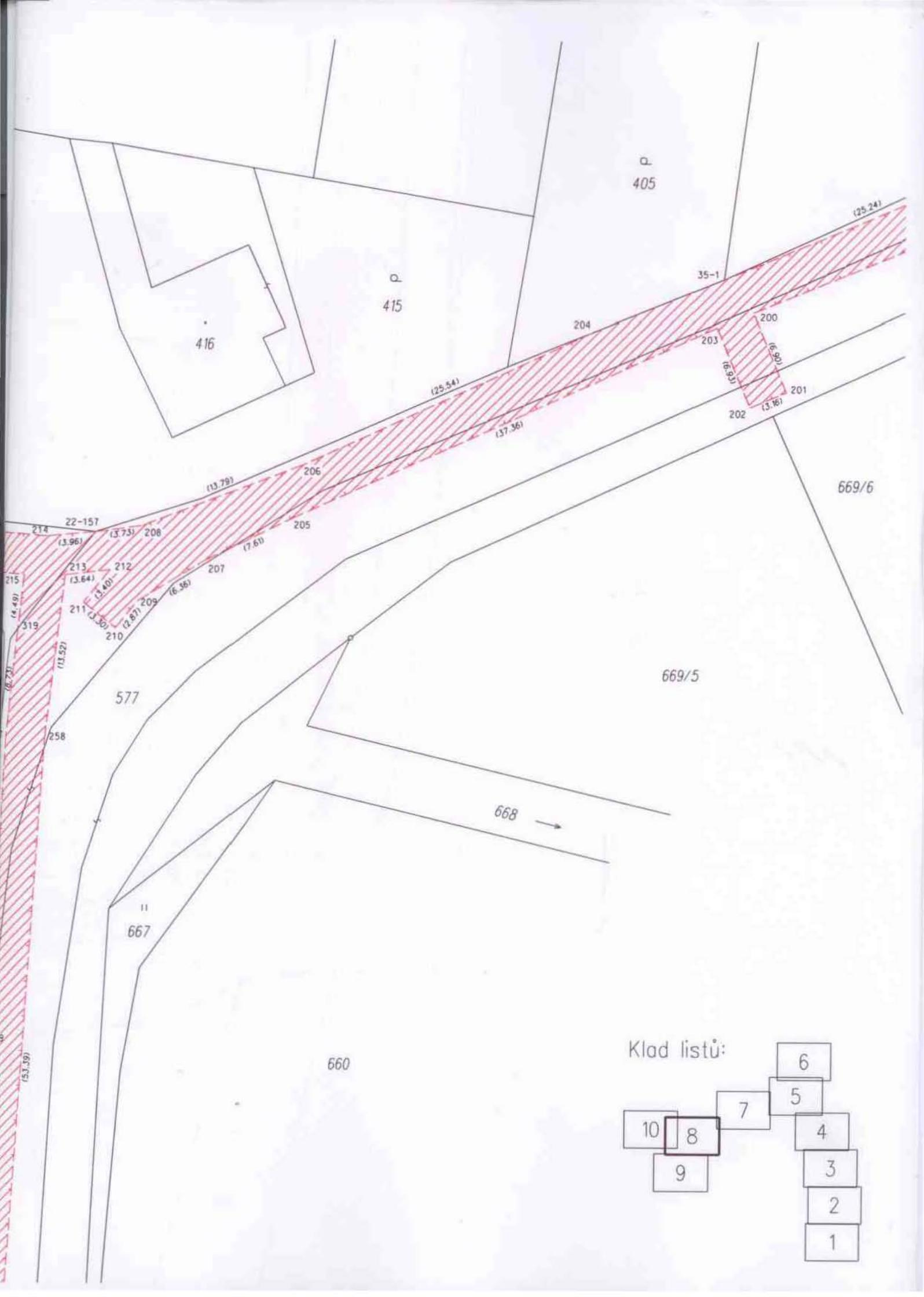
261

(24.62)

(3.04)

(2.99)

(25.63)



405

415

416

35-1

204

200

203

201

202

669/6

669/5

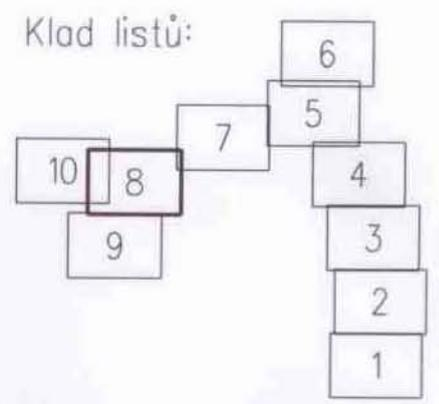
577

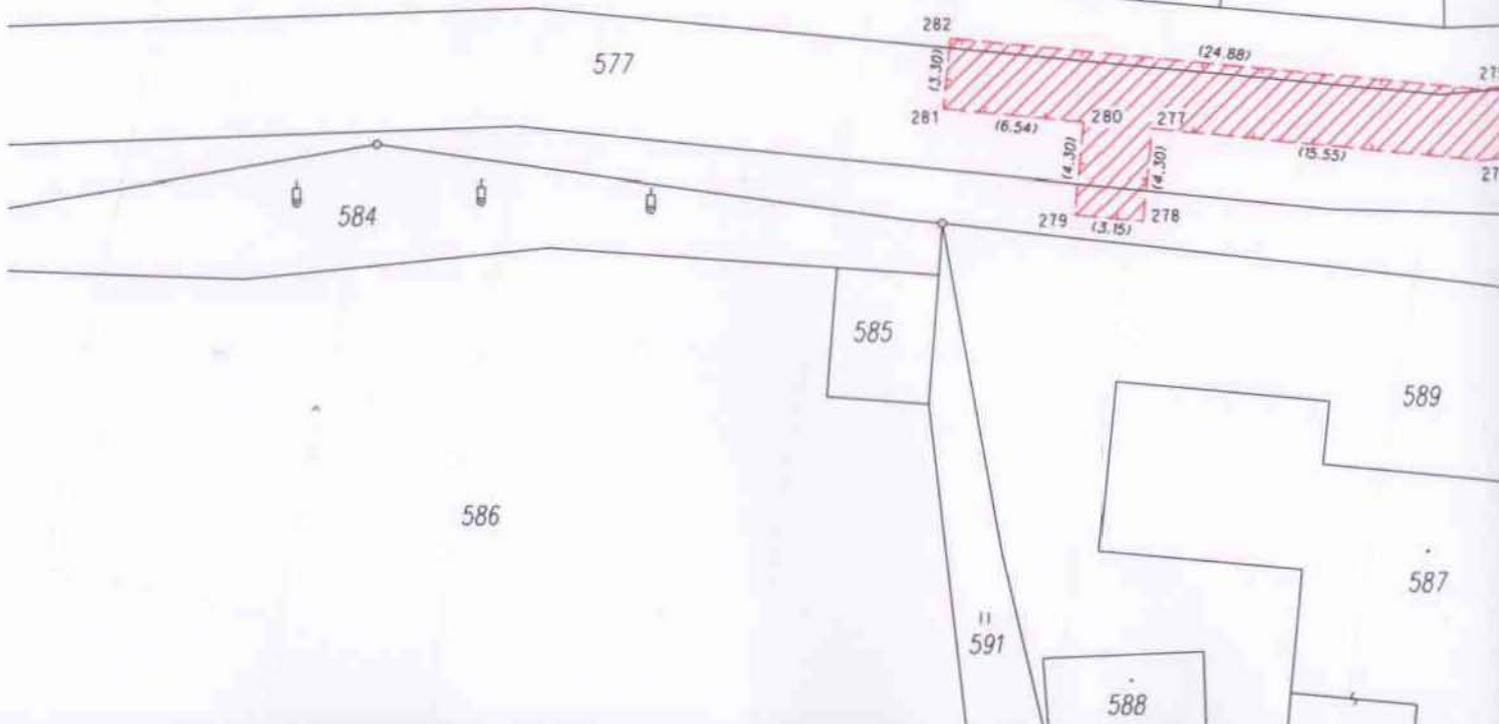
668 →

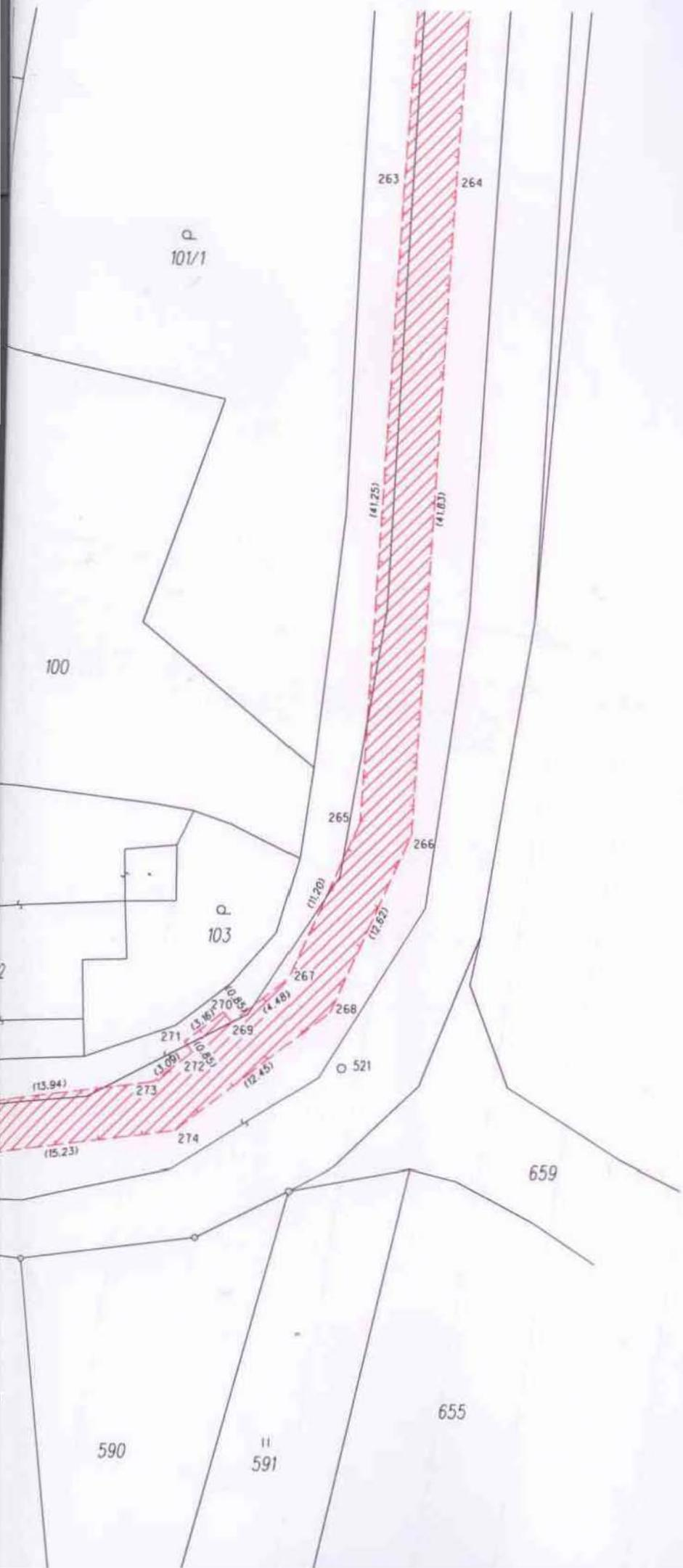
667

660

Klad listů:







Klad listu:

