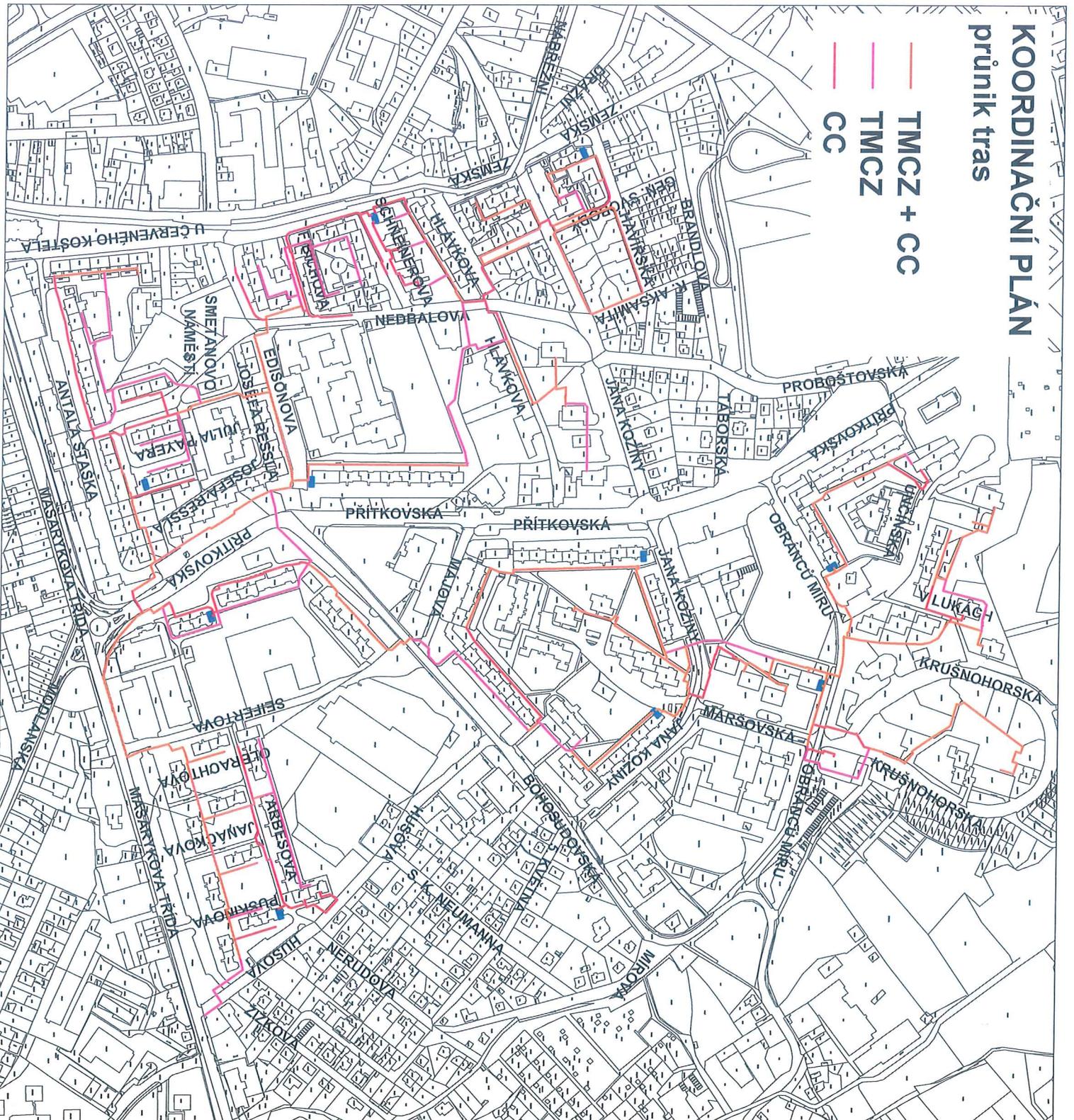


KOORDINAČNÍ PLÁN

průnik tras

- TMCZ + CC
- TMCZ
- CC



navazuje výkres č. 5



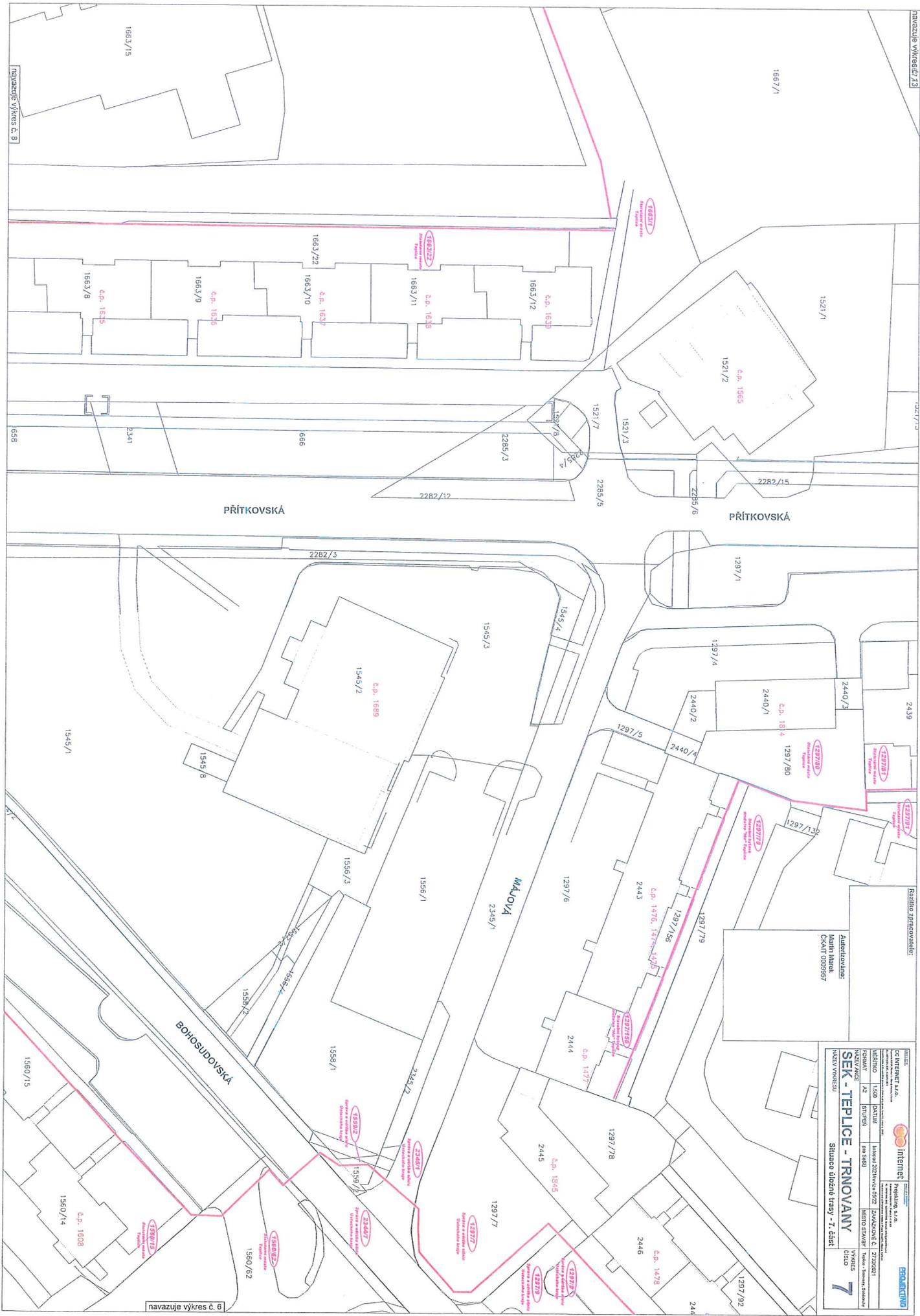
navazuje výkres č. 4

navazuje výkres č. 2

Autorizováno:
 Martin Marek
 ČKAIT 0009957

Bazilko zpracovatele:

INVESTOR: CC INTERNET s.r.o. Křižovna 63/14, Praha 6 - Staré Město, 113 00 IČ: 24921916, DIČ: CZ24921916 registrována v Krasupinské ulici na ad. Lázeň, Ostř. C., v.č. 24 2132	PROJEKTANT: PROJEKTING Koněvova 2660/141, Praha 3 - Kozlov IČ: 24921916, DIČ: CZ24921916, E-mail: info@projektng.cz registrována v Mělnické ulici na ad. Lázeň, Ostř. C., v.č. 24 1133
SCHVÁLIL: David Pátek	FORMÁT: A3
ZPRACOVAL: Janomír Drápal	VĚRŠÍTKO: 1:500
ZAKÁZKOVÉ ČÍSLO: 27320201	STUPEŇ: pro SeSB
ZAK. Č. OBJEDNATELE: --	DATUM: listopad 2021 revize 05/22
NÁZEV AKCE: --	MÍSTO STAVBY: Teplice - Trnovany, Sabátův
SEK - TEPLICE - TRNOVANY	
NÁZEV VÝKRESU: Situace úložné trasy - 3. část	VÝKRES ČÍSLO: 3



navazuje výkres č. 3

navazuje výkres č. 8

navazuje výkres č. 6

Radiální zpravenovatel:

Autorizovaný:
Mihaili Marek
ČKAIT 0009657

ČST INTERNET s.r.o. Mlýnská 1508 250 02 PRAHA 5 IČO: 250 02 0022		Internet PRAHA IČO: 250 02 0022		Projektování s.r.o. PRAHA IČO: 250 02 0022	
MĚŘITKO 1:500 STUPNĚNÍ 1:500		ČÍSLO 1327/2 PRAHA 5		POKYNY Č. 27/2021 MĚSTO PRAHA ÚŘADNÍ STANICE	
VÝKRES ČÍSLO 7		SEK - TEPLICE - TRNOVANY MĚZIVÝBRU		SITUACE ÚLOŽNÉ TRASY - 7. LÁZEŇ	



navazuje výkres č. 10

navazuje výkres č. 1

Realizace zpracovává:

Auditorství:
MARTIN MAREK
ČO/01 0009387

MĚŘITIVO 1:50 FORMÁT A2 PROJEKT SEK - TEPLICE - TRNOVANY NAZEV ÚNOSU MĚŘIVÝ ÚNOS	Datum: 12.11.2021 MĚSTO STAVBY TEPLICE Číslo: 9
Situační diagram trasy - 9. část	

navazuje výkres č. 8

Razítko zpracovatele:

Autorizováno:
Martin Marek
ČKAIT 0009957

INVESTOR:

CC INTERNET s.r.o.

Kaprová 42/14, Praha 1 - Staré Město, 110 00
IČ: 238721021, DIČ: CZ238721021

registrovaná u Krajského soudu v Ústí nad Labem, Oddíl C, vložka 28582



PROJEKTANT:

PROJEKTING

Projekting, s.r.o.

Koněvova 2660/141, Praha 3 - 130 00

IČ: 24707066, DIČ: CZ24707066, E-mail: info@projekting.cz
registrovaná u Městského soudu v Praze, Oddíl C, vložka 167653

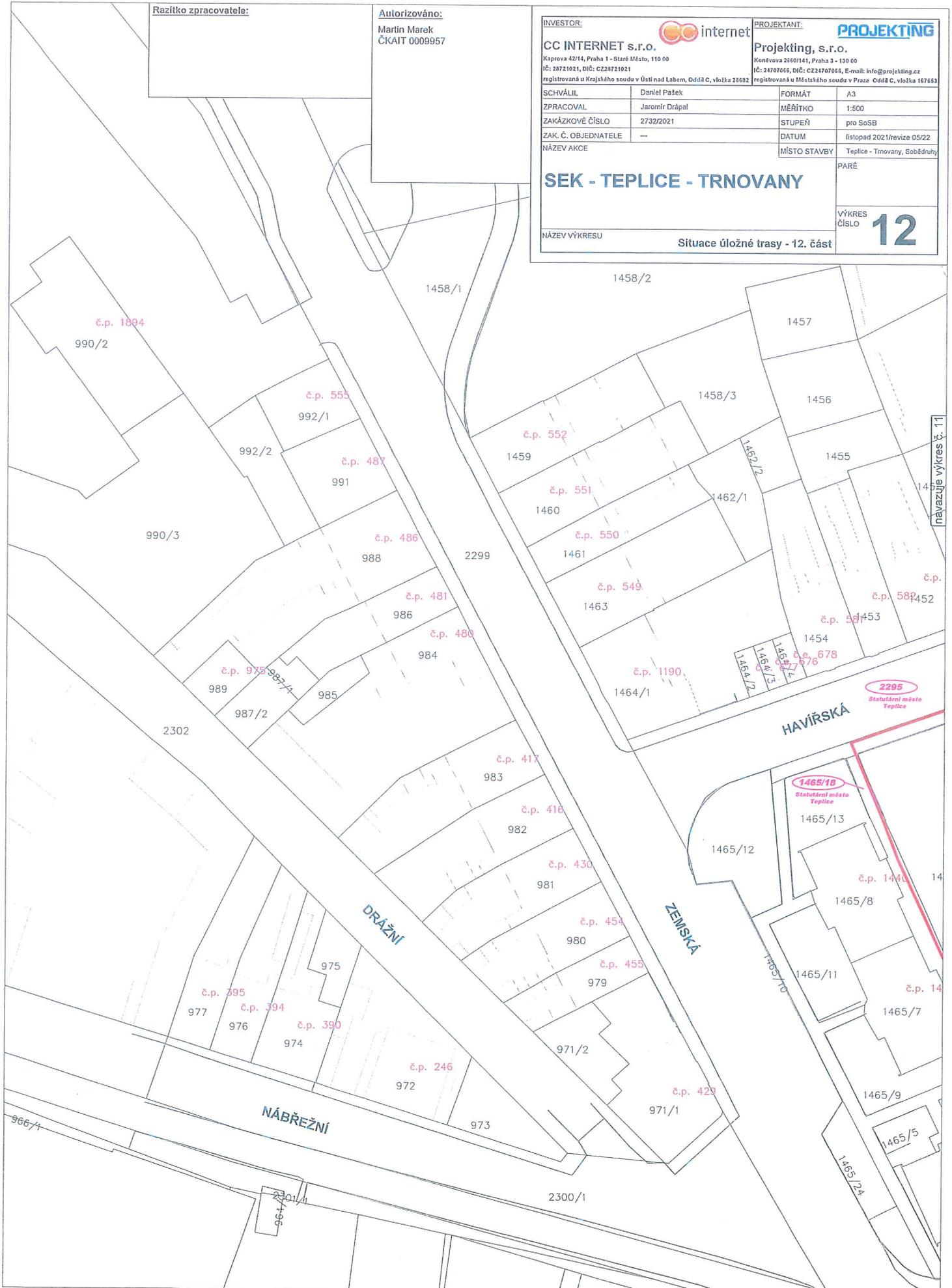
SCHVÁLIL	Daniel Pašek	FORMÁT	A3
ZPRACOVAL	Jaromír Drápal	MĚŘÍTKO	1:500
ZAKÁZKOVÉ ČÍSLO	2732/2021	STUPEŇ	pro SoSB
ZAK. Č. OBJEDNATELE	—	DATUM	listopad 2021/revize 05/22
NÁZEV AKCE	MÍSTO STAVBY		Teplice - Trnovany, Sobědruhy

SEK - TEPLICE - TRNOVANY

NÁZEV VÝKRESU

Síťové řešení - 12. část

VÝKRES
ČÍSLO
12



návazuje výkres č. 11



navazuje výkres č. 19

navazuje výkres č. 18

navazuje výkres č. 17

navazuje výkres č. 13

Razítko zpracovatele:

Autorizovaný:
Martin Marek
ČKAIT 0009957

INVESTOR: CC INTERNET s.r.o. <small>Registrační číslo: Praha 1 - Stará Město, 110 20 IČ: 20721024, DIČ: CZ20721024 Registrační úřad: Krajský úřad státní úřad Lábeň, oddělení C, vložka 20122</small>		PROJEKTANT: PROJEKTING Projekt, s.r.o. <small>Řemeslný záznam: Praha 1 - 110 20 IČ: 24929266, DIČ: CZ24929266, E-mail: info@projekt.cz Registrační úřad: Městský úřad státní úřad Praha - Odbor C, vložka 107143</small>	
SCHVÁLEL:	Daniel Pátek	FORMÁT:	A2
ZPRACOVAV:	Jaromír Drápal	MĚŘÍTKO:	1:500
ZÁVĚROVÉ ČÍSLO:	2732/2021	STUPEŇ:	pro SoSb
ČÍSLO Č. OBLADNĚNÍ:	---	DATAUM:	listopad 2021 revize 05/22
NÁZEV ANKCE:		MÍSTO STAVBY:	Teplice - Trnovany, E8866-np
SEK - TEPLICE - TRNOVANY		PARE:	
NÁZEV VÝKRESU:	Situace úložné trasy - 16, část		VÝKRES ČÍSLO 16



navazuje výkres č. 16

navazuje výkres č. 19

navazuje výkres č. 17

<p>CC INTERNET s.r.o.</p> <p>internet</p>		<p>PROJEKTANT:</p> <p>PROJEKTING s.r.o.</p>	
<p>INŽENIER:</p> <p>CC INTERNET s.r.o.</p>		<p>PROJEKTANT:</p> <p>PROJEKTING s.r.o.</p>	
<p>SCHEMATA:</p> <p>Daniil Paik</p>		<p>PROJEKTANT:</p> <p>PROJEKTING s.r.o.</p>	
<p>PRŮVODNÍK:</p> <p>Jaroslav Dupal</p>		<p>PROJEKTANT:</p> <p>PROJEKTING s.r.o.</p>	
<p>ZÁKAZNÍKOVÉ ÚŘAD:</p> <p>2720721</p>		<p>PROJEKTANT:</p> <p>PROJEKTING s.r.o.</p>	
<p>ZÁK. Č. DODAVATELE:</p> <p>—</p>		<p>PROJEKTANT:</p> <p>PROJEKTING s.r.o.</p>	
<p>NAZEV AKCE:</p> <p>SEK - TEPLICE - TRNOVANY</p>		<p>PROJEKTANT:</p> <p>PROJEKTING s.r.o.</p>	
<p>NAZEV VÝKRESU:</p> <p>Situace úložné trasy - 18. stát</p>		<p>PROJEKTANT:</p> <p>PROJEKTING s.r.o.</p>	
<p>ČÍSLO VÝKRESU:</p> <p>18</p>		<p>PROJEKTANT:</p> <p>PROJEKTING s.r.o.</p>	

Fyzikální zhotovitel:

Autodiplomant:

Č.p. 2025

Č.p. 2026

Č.p. 2027

Č.p. 2028

Č.p. 2029

Č.p. 2030

Č.p. 2031

Č.p. 2032

Č.p. 2033

Č.p. 2034

Č.p. 2035

Č.p. 2036

Č.p. 2037

Č.p. 2038

Č.p. 2039

Č.p. 2040

Č.p. 2041

Č.p. 2042

Č.p. 2043

Č.p. 2044

Č.p. 2045

Č.p. 2046

Č.p. 2047

Č.p. 2048

Č.p. 2049

Č.p. 2050

Č.p. 2051

Č.p. 2052

Č.p. 2053

Č.p. 2054

Č.p. 2055

Č.p. 2056

Č.p. 2057

Č.p. 2058

Č.p. 2059

Č.p. 2060

Č.p. 2061

Č.p. 2062

Č.p. 2063

Č.p. 2064

Č.p. 2065

Č.p. 2066

Č.p. 2067

Č.p. 2068

Č.p. 2069

Č.p. 2070

Č.p. 2071

Č.p. 2072

Č.p. 2073

Č.p. 2074

Č.p. 2075

Č.p. 2076

Č.p. 2077

Č.p. 2078

Č.p. 2079

Č.p. 2080

Č.p. 2081

Č.p. 2082

Č.p. 2083

Č.p. 2084

Č.p. 2085

Č.p. 2086

Č.p. 2087

Č.p. 2088

Č.p. 2089

Č.p. 2090

Č.p. 2091

Č.p. 2092

Č.p. 2093

Č.p. 2094

Č.p. 2095

Č.p. 2096

Č.p. 2097

Č.p. 2098

Č.p. 2099

Č.p. 2100

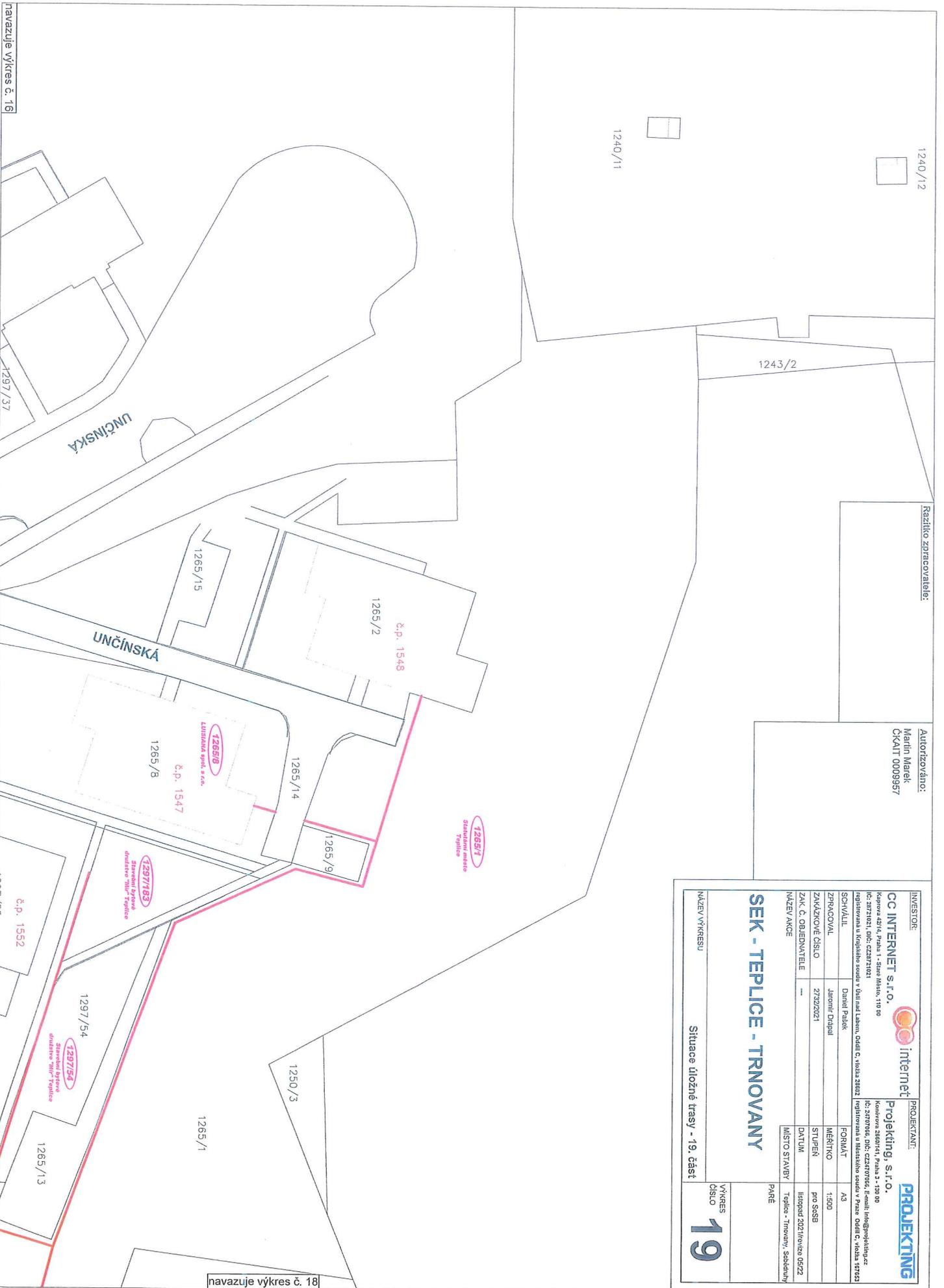
1240/12

Kazdiko zpracovatele:

Autorizováno:
Martin Marek
ČKAH1 0009957

1243/2

1240/11



navazuje výkres č. 16

navazuje výkres č. 18

INVESTOR: CC INTERNET s.r.o. Kamenská 42/14, Praha 1 - Staré Město, 110 00 IČ: 38732021, DIČ: CZ38732021 registrována a řídícího soudu v Ústí nad Labem, oddíl C, vložka 23882		PROJEKTANT: PROJEKTING Komořanská 28/14, Praha 3 - Žitná 80 IČ: 377028, DIČ: CZ377028, E-mail: info@projektin registrována a řídícího soudu v Městském soudu v Praze, oddíl C, vložka 14793	
SOVĚLIL: Danael Padak	FORMÁT: A3		
ZPRACOVAVL: Jiřomír Dvořák	MĚŘITVO: 1:500		
ZAKÁZKOVÉ ČÍSLO: 27322021	STUPEŇ: PRO SASB		
ZAK. Č. OBJEDNATELE: ---	DATAUM: listopad 2021 /revize 05/22		
NÁZEV AKCE: ---	MÍSTO STAVBY: Teplice - Trnovany, Selský dvůr		
NÁZEV VÝKRESU: Situace uložné trasy - 19. část		VÝKRES ČÍSLO 19	

SEK - TEPlice - TRNOVANY

VÝPIS PARCEL						
Identifikace objektů					Statistika	
Název KÚ	Parcelní číslo	Způsob využití pozemku	Druh číselování	Druh pozemku	Výměra parcely KN [m ²]	Délka liniových objektů [m]
					286 243	6 011,68
Sobědruhy	334	ostatní komunikace	Pozemková parcela	ostatní plocha	2 024	32,28
Tepliče-Trnovany	10/1	zrtovité a rekreační plo	Pozemková parcela	ostatní plocha	1 414	79,06
Tepliče-Trnovany	10/21	zeleň	Pozemková parcela	ostatní plocha	1 621	72,53
Tepliče-Trnovany	10/33	ostatní komunikace	Pozemková parcela	ostatní plocha	5 692	27,46
Tepliče-Trnovany	10/90	ostatní komunikace	Pozemková parcela	ostatní plocha	3 489	37,88
Tepliče-Trnovany	10/92	zeleň	Pozemková parcela	ostatní plocha	240	1,70
Tepliče-Trnovany	10/95	zeleň	Pozemková parcela	ostatní plocha	62	8,79
Tepliče-Trnovany	10/97	zeleň	Pozemková parcela	ostatní plocha	80	16,96
Tepliče-Trnovany	10/98	zeleň	Pozemková parcela	ostatní plocha	93	19,71
Tepliče-Trnovany	10/101	zeleň	Pozemková parcela	ostatní plocha	93	19,98
Tepliče-Trnovany	10/102	zeleň	Pozemková parcela	ostatní plocha	90	19,75
Tepliče-Trnovany	1265/6	zeleň	Pozemková parcela	ostatní plocha	1 702	121,05
Tepliče-Trnovany	1265/1	ostatní komunikace	Pozemková parcela	trvalý travní porost	7 180	196,51
Tepliče-Trnovany	1265/7	ostatní komunikace	Pozemková parcela	ostatní plocha	3 148	120,10
Tepliče-Trnovany	1265/10	zeleň	Pozemková parcela	ostatní plocha	1 734	65,82
Tepliče-Trnovany	1297/12	ostatní komunikace	Pozemková parcela	ostatní plocha	676	7,63
Tepliče-Trnovany	1297/13	zeleň	Pozemková parcela	ostatní plocha	1 183	29,74
Tepliče-Trnovany	1297/14	ostatní komunikace	Pozemková parcela	ostatní plocha	4 103	6,32
Tepliče-Trnovany	1297/15	zeleň	Pozemková parcela	ostatní plocha	1 657	92,43
Tepliče-Trnovany	1297/16	zeleň	Pozemková parcela	ostatní plocha	1 743	93,31
Tepliče-Trnovany	1297/17	zeleň	Pozemková parcela	ostatní plocha	1 443	42,19
Tepliče-Trnovany	1297/20	ostatní komunikace	Pozemková parcela	ostatní plocha	5 033	52,49
Tepliče-Trnovany	1297/23	ostatní komunikace	Pozemková parcela	ostatní plocha	935	6,93
Tepliče-Trnovany	1297/24	zeleň	Pozemková parcela	ostatní plocha	950	63,76
Tepliče-Trnovany	1297/31	jiná plocha	Pozemková parcela	ostatní plocha	1 599	74,51
Tepliče-Trnovany	1297/38	ostatní komunikace	Pozemková parcela	ostatní plocha	5 368	15,83
Tepliče-Trnovany	1297/41	ostatní komunikace	Pozemková parcela	ostatní plocha	1 113	55,07
Tepliče-Trnovany	1297/49	zeleň	Pozemková parcela	ostatní plocha	3 660	63,98
Tepliče-Trnovany	1297/47	zeleň	Pozemková parcela	ostatní plocha	556	79,79
Tepliče-Trnovany	1297/48	ostatní komunikace	Pozemková parcela	ostatní plocha	396	4,51
Tepliče-Trnovany	1297/71	ostatní komunikace	Pozemková parcela	ostatní plocha	531	34,56
Tepliče-Trnovany	1297/80	ostatní komunikace	Pozemková parcela	ostatní plocha	850	16,97
Tepliče-Trnovany	1297/81	zeleň	Pozemková parcela	ostatní plocha	1 364	141,15
Tepliče-Trnovany	1297/84	ostatní komunikace	Pozemková parcela	ostatní plocha	1 191	51,31
Tepliče-Trnovany	1297/85	zeleň	Pozemková parcela	ostatní plocha	663	67,47
Tepliče-Trnovany	1297/86	zeleň	Pozemková parcela	ostatní plocha	341	15,38
Tepliče-Trnovany	1297/87	zeleň	Pozemková parcela	ostatní plocha	2 045	120,41
Tepliče-Trnovany	1297/90	zeleň	Pozemková parcela	ostatní plocha	643	34,56
Tepliče-Trnovany	1297/91	zeleň	Pozemková parcela	ostatní plocha	777	5,21
Tepliče-Trnovany	1297/92	zeleň	Pozemková parcela	ostatní plocha	746	4,38
Tepliče-Trnovany	1297/93	ostatní komunikace	Pozemková parcela	ostatní plocha	4 532	13,18
Tepliče-Trnovany	1297/116	ostatní komunikace	Pozemková parcela	ostatní plocha	1 108	27,37
Tepliče-Trnovany	1297/120	ostatní komunikace	Pozemková parcela	ostatní plocha	673	10,95
Tepliče-Trnovany	1297/121	ostatní komunikace	Pozemková parcela	ostatní plocha	444	15,37
Tepliče-Trnovany	1297/122	jiná plocha	Pozemková parcela	ostatní plocha	2 047	145,52
Tepliče-Trnovany	1297/125	ostatní komunikace	Pozemková parcela	ostatní plocha	1 591	15,60
Tepliče-Trnovany	1297/127	zeleň	Pozemková parcela	ostatní plocha	601	6,66
Tepliče-Trnovany	1297/129	ostatní komunikace	Pozemková parcela	ostatní plocha	333	28,60
Tepliče-Trnovany	1297/182	zeleň	Pozemková parcela	ostatní plocha	113	6,34
Tepliče-Trnovany	1465/6	zeleň	Pozemková parcela	ostatní plocha	70	13,22
Tepliče-Trnovany	1465/9	zeleň	Pozemková parcela	ostatní plocha	256	10,18
Tepliče-Trnovany	1465/10	ostatní komunikace	Pozemková parcela	ostatní plocha	386	3,54
Tepliče-Trnovany	1465/18	ostatní komunikace	Pozemková parcela	ostatní plocha	320	39,86
Tepliče-Trnovany	1465/20	zeleň	Pozemková parcela	ostatní plocha	352	66,17
Tepliče-Trnovany	1465/22	zeleň	Pozemková parcela	ostatní plocha	339	43,39
Tepliče-Trnovany	1487/16	zeleň	Pozemková parcela	ostatní plocha	177	3,42
Tepliče-Trnovany	1487/7	zeleň	Pozemková parcela	ostatní plocha	85	17,99
Tepliče-Trnovany	1487/8	zeleň	Pozemková parcela	ostatní plocha	643	38,06
Tepliče-Trnovany	1487/15	ostatní komunikace	Pozemková parcela	ostatní plocha	351	18,37
Tepliče-Trnovany	1525/5	ostatní komunikace	Pozemková parcela	ostatní plocha	3 384	14,13
Tepliče-Trnovany	1525/6	zeleň	Pozemková parcela	ostatní plocha	1 239	50,83
Tepliče-Trnovany	1525/7	zeleň	Pozemková parcela	ostatní plocha	2 171	82,04
Tepliče-Trnovany	1525/8	zrtovité a rekreační plo	Pozemková parcela	ostatní plocha	263	13,30
Tepliče-Trnovany	1525/9	zeleň	Pozemková parcela	ostatní plocha	1 930	23,66
Tepliče-Trnovany	1560/15	zeleň	Pozemková parcela	ostatní plocha	2 413	89,73
Tepliče-Trnovany	1560/16	ostatní komunikace	Pozemková parcela	ostatní plocha	4 494	117,44
Tepliče-Trnovany	1560/17	zeleň	Pozemková parcela	ostatní plocha	1 678	99,76
Tepliče-Trnovany	1560/18	zeleň	Pozemková parcela	ostatní plocha	646	48,90
Tepliče-Trnovany	1560/19	zeleň	Pozemková parcela	ostatní plocha	5 821	138,58
Tepliče-Trnovany	1560/62	ostatní komunikace	Pozemková parcela	ostatní plocha	1 808	25,07
Tepliče-Trnovany	1663/1	jiná plocha	Pozemková parcela	ostatní plocha	11 553	295,75
Tepliče-Trnovany	1663/22	zeleň	Pozemková parcela	ostatní plocha	1 098	129,27
Tepliče-Trnovany	1663/23	ostatní komunikace	Pozemková parcela	ostatní plocha	3 885	34,12
Tepliče-Trnovany	1663/24	ostatní komunikace	Pozemková parcela	ostatní plocha	476	2,35
Tepliče-Trnovany	1673/3	zeleň	Pozemková parcela	ostatní plocha	438	9,04
Tepliče-Trnovany	1673/4	ostatní komunikace	Pozemková parcela	ostatní plocha	571	100,33
Tepliče-Trnovany	1760/5	zeleň	Pozemková parcela	ostatní plocha	990	55,10
Tepliče-Trnovany	1760/8	zeleň	Pozemková parcela	ostatní plocha	1 419	21,72
Tepliče-Trnovany	1760/10	zeleň	Pozemková parcela	ostatní plocha	1 666	61,30
Tepliče-Trnovany	1760/13	zeleň	Pozemková parcela	ostatní plocha	1 605	80,68
Tepliče-Trnovany	1760/14	ostatní komunikace	Pozemková parcela	ostatní plocha	852	19,93
Tepliče-Trnovany	1762/1	zeleň	Pozemková parcela	ostatní plocha	1 965	153,00
Tepliče-Trnovany	1762/9	ostatní komunikace	Pozemková parcela	ostatní plocha	1 634	27,15
Tepliče-Trnovany	1767/1	jiná plocha	Pozemková parcela	ostatní plocha	3 654	95,40
Tepliče-Trnovany	1767/6	jiná plocha	Pozemková parcela	ostatní plocha	1 348	7,17
Tepliče-Trnovany	1767/7	zeleň	Pozemková parcela	ostatní plocha	1 152	34,64
Tepliče-Trnovany	2290/1	ostatní komunikace	Pozemková parcela	ostatní plocha	2 357	139,02
Tepliče-Trnovany	2291	ostatní komunikace	Pozemková parcela	ostatní plocha	1 002	139,83
Tepliče-Trnovany	2292	ostatní komunikace	Pozemková parcela	ostatní plocha	4 145	21,14
Tepliče-Trnovany	2294	ostatní komunikace	Pozemková parcela	ostatní plocha	1 270	62,05
Tepliče-Trnovany	2295	ostatní komunikace	Pozemková parcela	ostatní plocha	2 552	135,56
Tepliče-Trnovany	2296	ostatní komunikace	Pozemková parcela	ostatní plocha	586	77,86
Tepliče-Trnovany	2334	ostatní komunikace	Pozemková parcela	ostatní plocha	3 542	19,23
Tepliče-Trnovany	2339/1	ostatní komunikace	Pozemková parcela	ostatní plocha	1 983	86,19
Tepliče-Trnovany	2344/3	ostatní komunikace	Pozemková parcela	ostatní plocha	944	47,35
Tepliče-Trnovany	2499/29	ostatní komunikace	Pozemková parcela	ostatní plocha	4 390	140,60
Tepliče-Trnovany	2499/31	zeleň	Pozemková parcela	ostatní plocha	3 554	77,58
Tepliče-Trnovany	2499/32	ostatní komunikace	Pozemková parcela	ostatní plocha	367	3,62
Tepliče-Trnovany	2499/33	zeleň	Pozemková parcela	ostatní plocha	5 084	117,51
Tepliče-Trnovany	2499/34	ostatní komunikace	Pozemková parcela	ostatní plocha	349	3,17
Tepliče-Trnovany	2499/35	ostatní komunikace	Pozemková parcela	ostatní plocha	2 064	3,61
Tepliče-Trnovany	2499/36	zeleň	Pozemková parcela	ostatní plocha	3 656	123,91
Tepliče-Trnovany	2499/46	zeleň	Pozemková parcela	ostatní plocha	885	39,75
Tepliče-Trnovany	2499/47	ostatní komunikace	Pozemková parcela	ostatní plocha	161	3,81
Tepliče-Trnovany	2499/49	ostatní komunikace	Pozemková parcela	ostatní plocha	406	4,76
Tepliče-Trnovany	2499/55	zeleň	Pozemková parcela	ostatní plocha	439	13,27
Tepliče-Trnovany	2555	ostatní komunikace	Pozemková parcela	ostatní plocha	1 475	34,46
Tepliče-Trnovany	2556/2	jiná plocha	Pozemková parcela	ostatní plocha	228	15,33
Tepliče-Trnovany	2556/3	jiná plocha	Pozemková parcela	ostatní plocha	107	5,16
Tepliče-Trnovany	2562/21	zeleň	Pozemková parcela	ostatní plocha	4 037	161,82
Tepliče-Trnovany	2562/30	ostatní komunikace	Pozemková parcela	ostatní plocha	9 982	56,10
Tepliče-Trnovany	2562/35	zeleň	Pozemková parcela	ostatní plocha	3 160	70,97
Tepliče-Trnovany	2562/37	zeleň	Pozemková parcela	ostatní plocha	1 223	44,32
Tepliče-Trnovany	2562/96	jiná plocha	Pozemková parcela	ostatní plocha	871	8,35