

SMLOUVA O PACHTU – POZEMKY V DOBÝVACÍM PROSTORU

č.: 3/2015/194

uzavřená ve smyslu ust. § 2332 a násl. zák. č. 89/2012 Sb., občanský zákoník (dále jen „**občanský zákoník**“)

Smluvní strany:

Lesy České republiky, s.p.,

se sídlem Hradec Králové, Přemyslova 1106, PSČ 501 68,
zapsaný v Obchodním rejstříku vedeném Krajským soudem v Hradci Králové, oddíl AXII, vložka 540
zastoupený Ing. Danielem Szórádem, Ph.D., generálním ředitelem
IČO: 42196451, DIČ: CZ42196451
bankovní spojení: číslo účtu [redacted] vedený u [redacted]
(dále jako „**propachtovatel**“) na straně jedné

a

Kámen a písek, spol. s r.o.

se sídlem Český Krumlov, Linecká 277, PSČ 381 01
IČO: 42396158, DIČ: CZ42396158
zapsaná v Obchodním rejstříku vedeném Krajským soudem v Českých Budějovicích, oddíl C, vložka 628
zastoupená [redacted] jednatelem společnosti
(dále jen „**pachtýř**“) na straně druhé

uzavírají níže uvedeného dne, měsíce a roku tuto

SMLOUVU O PACHTU:

I. Předmět smlouvy

1. Propachtovatel prohlašuje, že má právo hospodařit k níže uvedeným pozemkům, které jsou ve vlastnictví České republiky, a to:

| Číslo parcely | Druh pozemku | Výměra v m ² | Propachtovávaná výměra v m ² | Katastrální území | LV | Obec |
|---------------|----------------|-------------------------|---|-------------------|-----|-----------------|
| část 458/3 | lesní pozemek | 214 611 | 10 539 | Lutová | 218 | Chlum u Třeboně |
| 458/4 | ostatní plocha | 20 021 | 20 021 | Lutová | 218 | Chlum u Třeboně |
| 838 | ostatní plocha | 78 | 78 | Lutová | 218 | Chlum u Třeboně |
| 839 | ostatní plocha | 146 | 146 | Lutová | 218 | Chlum u Třeboně |
| 458/10 | ostatní plocha | 22 168 | 22 168 | Lutová | 218 | Chlum u Třeboně |
| Celkem | | | 52 952 | | | |



Uvedené pozemky (dále jen „**předmětné pozemky**“ nebo „**předmět pachtu**“) jsou zapsané v katastru nemovitostí u Katastrálního úřadu pro Jihočeský kraj, Katastrální pracoviště Jindřichův Hradec.

- Část pozemku p.č. 458/3 o výměře 10 539 m² je na základě rozhodnutí Krajského úřadu Jihočeského kraje č.j.: KUJCK69878/2013/OZZL ze dne 18. 12. 2013 dočasně odňata z pozemku určeného k plnění funkcí lesa, a to do 31. 12. 2050. Toto rozhodnutí je nedílnou přílohou č. 1 k této smlouvě (dále jen „**Smlouva**“).
- Propachtovatel se zavazuje přenechat na základě této Smlouvy předmět pachtu uvedený v odst. 1. tohoto článku o celkové výměře 52 952 m² do pachtu pachtýři k dočasnému úplatnému užívání a požívání s tím, že pachtýř se zavazuje předmět pachtu využívat výlučně za účelem provádění činnosti prováděné hornickým způsobem, a to k dobývání ložiska nevyhrazeného nerostu biotitické pararuly v kamenolomu Bor II – Štěchův vršek v k.ú. Lutová nacházejícího se v těžebním prosoru stanoveného na základě územního rozhodnutí Okresního národního výboru, odboru výstavby a územního plánování v Jindřichově Hradci zn.:1760/154-85 dne 24. 9. 1985. Uvedené územní rozhodnutí je nedílnou přílohou č. 2 k této Smlouvě.
- Smluvní strany prohlašují, že hranice předmětu pachtu jsou jim spolehlivě známy a nevzbuzují jakýchkoli pochybností.
- Pachtýř prohlašuje, že se se stavem předmětu pachtu řádně a dostatečně seznámil a že jej shledává ke dni uzavření této Smlouvy způsobilým ke smluvenému účelu pachtu dle této Smlouvy. Snímek katastrální mapy se zákresem předmětu pachtu tvoří přílohu č. 3 k této Smlouvě.
- Z pachtu je vyňato právo výkonu myslivosti a rybářské právo.
- Smluvní strany ujednaly, že předmětem pachtu dle této Smlouvy nejsou trvalé porosty nacházející se na předmětu pachtu.
- Nárok propachtovatele na náhrady dle příslušných právních předpisů, např. vyhláška Ministerstva zemědělství ČR č. 55/1999 Sb., o způsobu výpočtu výše újmy nebo škody způsobené na lesích, touto Smlouvou není dotčen.

II.

Účel pachtu

- Pachtýř se zavazuje předmět pachtu uvedený v článku I. odst. 1. této Smlouvy užívat výlučně k podnikatelským účelům, a to k činnosti prováděné hornickým způsobem podle ust. § 3 zák. č. 61/1988 Sb., o hornické činnosti, výbušninách a o státní báňské správě, ve znění pozdějších předpisů, spočívající v těžbě ložiska nevyhrazeného nerostu biotitické pararuly Bor II – Štěchův vršek v k.ú. Lutová nacházejícího se v těžebním prostoru stanoveného územním rozhodnutím Okresního národního výboru v Jindřichově Hradci dne 24. 9. 1985 pod zn. Výst.1760/154-85 a k činnostem s danou těžbou souvisejícím. Vlastní těžební práce jsou prováděny na základě rozhodnutí o povolení změny činnosti prováděné hornickým způsobem – dobývání ložiska nevyhrazeného nerostu Bor II – Štěchův vršek vydaného Obvodním báňským úřadem pro území krajů Plzeňského a Jihočeského dne 22. 10. 2013 pod zn.: SBS/25416/2013/OBÚ-06/2 a k činnostem s danou těžbou souvisejícím. Uvedené rozhodnutí o povolení změny činnosti prováděné hornickým způsobem tvoří přílohu č. 4 k této smlouvě.
- Předmětem podnikání pachtýře je mimo jiné hornická činnost v rozsahu § 2 písm. a), b), c), d), e) a činnost prováděná hornickým způsobem v rozsahu § 3 písm. a), g), h) zákona ČNR č. 61/1988 Sb., ve znění pozdějších předpisů.

III.

Trvání pachtu

- Propachtovatel na základě této Smlouvy přenechává pachtýři a pachtýř od propachtovatele přebírá do dočasného úplatného užívání a požívání předmět pachtu uvedený v čl. I. odst. 1. této Smlouvy o celkové výměře 52 952 m², a to na dobu určitou od 1. 2. 2015 do 31. 1. 2020.

3. Pachtýř se zavazuje, že do tří dnů kalendářního roku následujícího po realizaci prodeje vytěžené suroviny předloží propachtovateli přehled tržeb za vytěžené a prodané množství suroviny za uplynulý rok (soupis jednotlivých daňových dokladů s uvedením ceny a množství). Na základě těchto dokladů bude propachtovatel fakturovat pachtýři sjednaný podíl z prodeje dle čl. IV. odst. 1. této Smlouvy.
4. Propachtovatel bude pachtovné fakturovat jedenkrát ročně, a to vždy k 20. 6. běžného roku a podíl roční tržby prodeje vytěženého kamene vždy k 5. 1. následujícího kalendářního roku, ve kterém byl prodej vytěžené suroviny realizován. Datum vystavení příslušné faktury je zároveň datem uskutečnění zdanitelného plnění. Lhůta splatnosti faktury činí 30 kalendářních dnů ode dne jejího vystavení. Dnem úhrady se rozumí den připsání částky ve prospěch účtu propachtovatele. Úhrada pachtovného bude prováděna ve prospěch účtu organizační jednotky propachtovatele uvedeného v záhlaví této Smlouvy. V případě ukončení pachtovního vztahu založeného touto Smlouvou v průběhu roku bude poměrně upravena výše pachtovného.
5. Faktura je řádně vystavena, pokud splňuje veškeré náležitosti daňového a účetního dokladu podle příslušných právních předpisů a další náležitosti dle této Smlouvy, pokud byly smluvními stranami ujednány. V případě, že faktura nebyla vystavena řádně, je smluvní strana, které je faktura určena, oprávněna fakturu vrátit, a to ve lhůtě pěti pracovních dnů od jejího doručení s uvedením chybných či chybějících náležitostí. Pokud bude faktura v uvedené lhůtě oprávněně vrácena, je smluvní strana, které byla faktura vrácena, povinna řádně vystavit a doručit bezvadnou (opravenou či doplněnou) fakturu, a to ve lhůtě pěti pracovních dnů od jejího vrácení. Nová lhůta splatnosti počíná běžet ode dne vystavení bezvadné (tj. opravené či doplněné) faktury.
6. Pachtýř bere na vědomí, že propachtovatel se rozhodl uplatnit na vztah založený touto Smlouvou, tj. pacht pozemku, daň z přidané hodnoty, a to ve smyslu zákona č. 235/2004 Sb., o dani z přidané hodnoty, ve znění pozdějších předpisů.
7. Pachtovné bude na každé další roky valorizováno vždy k 1. 1. běžného roku podle skutečně dosažené míry inflace vyjádřené přírůstkem průměrného indexu spotřebitelských cen za 12 posledních měsíců kalendářního roku zveřejněného Českým statistickým úřadem. Pachtovné bude automaticky upravováno bez písemného oznámení pachtýři. K prvnímu zvýšení pachtovného o inflaci takto dojde s účinností od 1. 1. 2016.

V.

Práva a povinnosti smluvních stran

1. Pachtýř je povinen s předmětem pachtu řádně hospodařit dle dohodnutého a příslušnými úřady povoleného účelu, užívat jej v souladu s ustanoveními této Smlouvy a v záležitostech touto Smlouvou neupravených v souladu s obecně platnými právními předpisy a na své náklady řádně udržovat na něm se nacházející předměty a zařízení, pokud se jedná o běžné záležitosti spojené s jeho využíváním.
2. Pachtýř se zavazuje neprovádět žádné úpravy na předmětu pachtu bez předchozího písemného souhlasu propachtovatele.
3. Pachtýř je povinen umožnit propachtovateli vstup na předmět pachtu za účelem zjištění jeho stavu a kontroly jeho užívání pachtýřem v souladu s touto Smlouvou.
4. Pachtýř je povinen na předmětu pachtu umožnit propachtovateli výkon činností souvisejících s hospodařením v lese dle zák. č. 289/1995 Sb., lesní zákon, ve znění pozdějších předpisů, a platného lesního hospodářského plánu, nebude-li příslušným rozhodnutím orgánů státní správy rozhodnuto jinak. Pachtýři se zakazuje jakékoli kácení trvalých porostů bez předchozího písemného souhlasu propachtovatele.
5. Pachtýř není oprávněn umístit na předmětu pachtu jakékoli stavby bez předchozího písemného souhlasu propachtovatele.

6. Propachtovatel je oprávněn kontrolovat, jak pachtýř plní povinnosti, které pro něj vyplývají z této Smlouvy.
7. Rozhodne-li příslušný orgán státní správy pravomocným rozhodnutím o uložení pokuty propachtovateli v souvislosti s porušením zákonných povinností, ke kterým došlo jednáním nebo opomenutím pachtýře dle této Smlouvy, je pachtýř povinen zaplatit propachtovateli částku ve výši uložené pokuty včetně případných dalších nákladů propachtovatele s tímto spojených, zejména pak nákladů řízení, a to vše do 5 pracovních dnů od doručení písemné výzvy propachtovatele k úhradě.
8. Pachtýř není oprávněn přenechat bez předchozího písemného souhlasu propachtovatele předmět pachtu nebo jeho část do užívání třetí osobě.
9. Pachtýř se zavazuje na vlastní náklady odstranit újmu, která na předmětu pachtu jeho činností nebo činností třetích osob vznikne, a to ve lhůtě 30 kalendářních dnů od doručení písemné výzvy propachtovatele k odstranění újmy.
10. Pachtýř se zavazuje neuskladňovat a nelikvidovat odpady vzniklé jeho činností nebo činností třetích osob na předmětu pachtu. Za likvidaci uskladněného odpadu na předmětu pachtu odpovídá výlučně pachtýř. Likvidaci provede pachtýř na vlastní náklady do 7 dnů od zjištění závadného stavu.
11. Pachtýř se zavazuje, že zabezpečí výkon činnosti prováděné hornickým způsobem a činností souvisejících tak, aby nedocházelo k újmě na okolních lesních porostech na pozemcích, které nejsou součástí předmětu pachtu a nebyly dotčeny zájmy ochrany přírody.
12. Pachtýř se zavazuje platit propachtovateli pachtovné v souladu s touto Smlouvou, zejména řádně a včas.
13. Pachtýř nese plnou odpovědnost za veškerou újmu, která jím prováděnou činností nebo porušením jeho povinností založené touto Smlouvou či právním předpisem vznikne propachtovateli či třetím osobám, a to i v případě, že by újma vznikla v důsledku činnosti pachtýřem najatých právnických či fyzických osob v souvislosti s prováděnou činností.

VI.

Ostatní ujednání

Pachtýř se zavazuje nevydávat stanoviska či vyjádření třetím osobám k dotčení či omezení ve využívání předmětu pachtu nebo jeho části.

VII.

Sankční ujednání

Pro případ prodlení s úhradou pachtovného se pachtýř zavazuje zaplatit propachtovateli smluvní pokutu ve výši 0,05% z dlužné částky za každý i započatý den prodlení. Právo propachtovatele na náhradu škody vzniklé z porušení smluvních povinností pachtýře či právo tuto Smlouvu vypovědět ve smyslu čl. III. této Smlouvy tím není dotčeno.

VIII.

Závěrečná ustanovení

1. Pokud není v této Smlouvě ujednáno jinak, řídí se vztahy mezi smluvními stranami příslušnými obecně platnými právními předpisy, zejména pak občanským zákoníkem.
2. V případě změny identifikačních údajů smluvních stran se tyto zavazují vzájemně se o této skutečnosti bez zbytečného odkladu písemně informovat.
3. Tuto Smlouvu lze měnit a doplňovat pouze písemnými vzestupně číslovanými dodatky podepsanými oprávněnými zástupci obou smluvních stran.
4. Tato Smlouva nabývá platnosti dnem jejího podpisu oběma smluvními stranami, účinnosti dnem 1. 2. 2015.

5. Smluvní strany se dohodly, že za bezsmluvní užívání části pozemku p.č. 458/3 v k.ú. Lutová o výměře 10 036 m² pro období od 1. 1. 2014 do 31. 1. 2015 bude propachtovatelem pachtýři nafakturována částka [REDACTED]-Kč bez DPH, která byla vypočtena takto: za období od 1. 1. 2014 do 31. 12. 2014 činí částku [REDACTED]- Kč ([REDACTED]) a od 1.1.2015 do 31. 1. 2015 náhrada činí [REDACTED]-Kč ([REDACTED] k) : [REDACTED]). Takto vypočtená úhrada za užívání pozemku bez právního důvodu bude uhrazena pachtýřem propachtovateli jednorázově na základě faktury, která bude vystavena Lesní správou Třeboň do 30 dnů po oboustranném podpisu této Smlouvy. Datum vystavení příslušné faktury je zároveň datem uskutečnění zdanitelného plnění. Lhůta splatnosti faktury je 30 kalendářních dnů od data jejího vystavení. Dnem úhrady je den připsání částky ve prospěch účtu LČR, s.p., Lesní správy Třeboň, uvedeného v záhlaví této smlouvy.
6. Smluvní strany se dohodly, že ke dni účinnosti této Smlouvy se dohodou smluvních stran ruší stávající nájemní smlouva číslo 194 268 ze dne 14. 1. 2013, ve znění dodatku č. 1, a nahrazuje se v plném rozsahu touto Smlouvou.
7. Tato Smlouva je vyhotovena ve čtyřech stejnopisech, z nichž po dvou vyhotoveních obdrží každá ze smluvních stran.
8. Smluvní strany prohlašují, že si tuto Smlouvu přečetly a na důkaz správnosti a souhlasu připojují prosty omylu své vlastnoruční podpisy.
9. Nedílnou součástí této smlouvy jsou tyto přílohy:
 - Příloha č. 1: Rozhodnutí Krajského úřadu Jihočeského kraje č.j.: KUJCK69878/2013/OZZL ze dne 18. 12. 2013
 - Příloha č. 2: Územní rozhodnutí vydané Okresním národním výborem v Jindřichově Hradci dne 24. 9. 1985 pod zn. Výst.1760/154-85
 - Příloha č. 3: Snímek katastrální mapy se zákresem předmětu pachtu
 - Příloha č. 4: Rozhodnutí Obvodního báňského úřadu pro území krajů Plzeňského a Jihočeského zn. SBS/25416/2013/OBÚ-06/2 ze dne 22. 10. 2013

V Hradci Králové, dne 26.1.2015

v Ř. KRUMLOVĚ, dne 19.1.2015

Propachtovatel:

Pachtýř:

[REDACTED]
Ing. Daniel Szórád, Ph.D.
generální ředitel

[REDACTED]
jednatel společnosti

[REDACTED]

[REDACTED]

[REDACTED]



KRAJSKÝ ÚŘAD

JIHOČESKÝ KRAJ

ODBOR ŽIVOTNÍHO PROSTŘEDÍ, ZEMĚDĚLSTVÍ A LESNICTVÍ

Čj.: KUJCK 69878/2013/OZZL
Sp. zn.: OZZL 67992/2013/papos

datum: 18.12.2013

vyřizuj

telefon:

Tato rozhodnutí nabylo právní moci
dne 18. 1. 2014 (5)
KRAJSKÝ ÚŘAD – JIHOČESKÝ KRAJ
Odbor životního prostředí, zemědělství a lesnictví
dne 17. 1. 2014 podpis



ROZHODNUTÍ

Krajský úřad - Jihočeský kraj, odbor životního prostředí, zemědělství a lesnictví, (dále jen krajský úřad) U Zimního stadionu 1952/II, 370 76 České Budějovice, jako příslušný orgán státní správy, dle § 67 odst. 1 písm. g) zák. č. 129/2000 Sb., o krajích (krajské zřízení), ve znění pozdějších předpisů a dle § 48a odst. 1 písm. e) zákona č. 289/1995 Sb., o lesích a o změně a doplnění některých zákonů, ve znění pozdějších předpisů (dále jen lesní zákon), na základě žádosti firmy KÁMEN A PÍSEK spol. s r.o., se sídlem Linecká 277, 381 01 Český Krumlov, prostřednictvím zplnomocněného zástupce firmy Báňské a měřičské služby, v.o.s, Jiráskova 201, 388 01 Blatná (dále též žadatel), ze dne 6.12.2013 :

I. p o v o l u j e podle § 13 odst. 1 lesního zákona dočasně odnětí části pozemku ve vlastnictví Lesů České republiky, s.p., Přemyslova 1106, 501 68 Hradec Králové, určeného k plnění funkcí lesa (PUPFL) p.č. 458/3 v k.ú. Lutová o výměře 1,0539 ha od nabytí právní moci tohoto rozhodnutí do 31.12.2050 pro záměr „Těžba stavebního kamene v kamenolomu Bor II -Lutová.“

II. p o v o l u j e podle § 13 odst. 1 lesního zákona trvalé odnětí pozemku ve vlastnictví Lesů České republiky, s.p., Přemyslova 1106, 501 68 Hradec Králové, určeného k plnění funkcí lesa (PUPFL) p.č. 458/10 v k.ú. Lutová o výměře 2,2168 ha od nabytí právní moci tohoto rozhodnutí pro záměr „Těžba stavebního kamene v kamenolomu Bor II -Lutová.“ Označení pozemku bylo převzato z geometrického plánu č.196-132/2013 ze dne 17.11.2013, který vypracoval

III. u k l á d á podle § 16 odst. 2 písm. f) lesního zákona žadateli, tato opatření v zájmu ochrany pozemků určených k plnění funkcí lesa:

1. řádně vytyčit a vyznačit hranici pozemků odňatých z plnění funkcí lesa,
2. před uplynutím doby dočasného odnětí pozemku provést jeho půdní úpravy a rekultivaci podle předloženého a schváleného plánu rekultivace a protokolárně předat vlastníkovi pozemku.
3. nedojde k narušení využívání sousedních lesních pozemků pro plnění funkcí lesů,
4. pokud k dalšímu využití lesního pozemku odňatého plnění funkcí lesa je třeba stavební povolení nebo jiné rozhodnutí podle zvláštních předpisů, nesmí být započato s jeho odlesňováním dřívě, než takovéto rozhodnutí nabude právní moci,
5. realizace záměru bude provedena dle předložené dokumentace.

IV. stanoví podle § 17 odst. 1 lesního zákona **poplatek za dočasné odnětí** (výpočet poplatku za dočasné odnětí je uveden v příloze, která tvoří nedílnou součást tohoto rozhodnutí), který je povinna firma KÁMEN A PÍSEK spol. s r.o., se sídlem Linecká 277, 381 01 Český Krumlov, zaplatit v roční výši 9 983,- Kč. Výpočet výše poplatku za dočasné odnětí je uveden v příloze, která je nedílnou součástí tohoto rozhodnutí a poplatek je splatný vždy do 31.12. každého roku, v němž odnětí trvá. Poplatek je žadatel povinen zaplatit na účet Celního úřadu pro Jihočeský kraj České Budějovice č.ú. [redacted] VS 42396158, KS 1148, pro platbu bezhotovostní nebo KS 1149 pro platbu složenkou. V případě, že se odnětí uskuteční nebo bude ukončeno v průběhu kalendářního roku, stanoví se poplatek ve výši jedné dvanáctiny roční částky poplatku za každý, i započatý měsíc. Z poplatku připadá 40 % obci v jejímž katastrálním území došlo k odnětí a 60 % Státnímu fondu životního prostředí.

Příjemcem poplatku je:

| Celkem k.ú. | z toho 40% obec | 60% Státní fond ŽP |
|-------------|-----------------|--------------------|
| Lutová | Chlum u Třeboně | |
| 9 983,- Kč | 3 993,- Kč | 5 990,- Kč |

V. stanoví podle § 17 odst. 1 lesního zákona **poplatek za trvalé odnětí ve výši 1 049 951,-Kč** (výpočet poplatku za trvalé odnětí je uveden v příloze, která tvoří nedílnou součást tohoto rozhodnutí), který je povinna firma KÁMEN A PÍSEK spol. s r.o., se sídlem Linecká 277, 381 01 Český Krumlov, zaplatit do 30 dnů od nabytí právní moci tohoto rozhodnutí na účet Celního úřadu České Budějovice č.ú. [redacted] VS 42396158, KS 1148, pro platbu bezhotovostní nebo KS 1149 pro platbu složenkou. Z poplatku připadá 40 % obci v jejímž katastrálním území došlo k odnětí a 60 % státnímu fondu životního prostředí.

| Celkem k.ú. | z toho 40% obec | 60% Státní fond ŽP |
|----------------|-----------------|--------------------|
| Lutová | Chlum u Třeboně | |
| 1 049 951,- Kč | 419 980,- Kč | 629 971,- Kč |

Odůvodnění

Rozhodnutí o odnětí pozemků určených k plnění funkcí lesa je výjimkou ze zákazu využívat tyto pozemky k jiným účelům (§ 13 odst. 1 lesního zákona). Krajský úřad obdržel dne 6.12.2013 žádost o vydání rozhodnutí o dočasném odnětí (do 31.12.2050) pozemku určeného k plnění funkcí lesa (PUPFL), části par.č. 458/3 o výměře 1,0539 ha v k.ú. Lutová a dále žádost o vydání rozhodnutí o trvalém odnětí PUPFL parc.č.458/10 o výměře 2,2168 ha v k.ú. Lutová, pro akci „ Těžba stavebního kamene v kamenolomu Bor II -Lutová “ . Žádost podala firma KÁMEN A PÍSEK spol. s r.o., Linecká 277, 381 01 Český Krumlov, prostřednictvím zplnomocněného zástupce firmy Báňské a měřičské služby Batná, v.o.s., Jiráskova 201, 388 01 Blatná (dále též žadatel). Žadatel předložil tyto podklady podle vyhlášky MZe ČR č. 77/1996 Sb., o náležitostech žádosti o odnětí nebo omezení a v podrobnostech o ochraně pozemků určených k plnění funkcí lesa v platném znění:

- údaje o celkovém rozsahu pozemků určených k plnění funkcí lesa, jejichž zábor se předpokládá
- údaje o dotčených pozemcích určených k plnění funkcí lesa podle katastru nemovitostí (obec, katastrální území, parcelní číslo, druh, výměra pozemku, údaje o vlastníkovi)
- údaje lesního hospodářského plánu nebo lesní hospodářské osnovy o lesních porostech na dotčených pozemcích, včetně jejich zařazení do hospodářských souborů a kategorií lesa, komplexní výpočet náhrad škod na lesních porostech , výpočet poplatku za odnětí – zpracoval [redacted] Rudolfovska 86, 370 01 České Budějovice.
- plán sanace a rekultivace vypracovaný firmou Báňské a měřičské služby, v.o.s., Jiráskova 201, 388 01 Blatná.
- územní rozhodnutí - rozhodnutí o využití území č.j. 1760/154-85 ze dne 24.9.1985 vydané Okresním národním výborem v Jindřichově Hradci.
- vyjádření vlastníka PUPFL a odborného lesního hospodáře.

Vlastnické vztahy byly doloženy podle výpisu z katastru nemovitostí. Správní orgán vyhověl žadateli, neboť konstatuje, že provedené odnětí neovlivní negativně hledisko zachování lesa, ochrany životního prostředí a ostatní společenské zájmy ve smyslu ustanovení § 14 odstavce 1 lesního zákona.

Poplatek, který je příjmem obce, může být použit jen pro zlepšení životního prostředí v obci, nebo pro zachování lesa. Nebyl-li poplatek zaplacen v plné výši nejpozději v den jeho splatnosti, je žadatel povinen zaplatit za každý den prodlení penále ve výši 0,1 % z nezaplacené částky, a to počínaje dnem následujícím po dni splatnosti až do dne zaplacení včetně. Nárok vlastníků pozemků na úhradu ztráty z předčasné likvidace lesních porostů a na zvýšené provozní náklady podle § 21 odst. 2 a 3 lesního zákona není vydáním tohoto rozhodnutí dotčen.

U pozemků dočasně odňatých, dochází k opětovnému využití k plnění funkcí lesa dnem oznámení žadatele Krajskému úřadu o skončení jiného využití a o zabezpečení opatření uvedených v § 4 odst. 1 vyhlášky č. 77/1996 Sb., o náležitostech žádosti o odnětí nebo omezení a podrobnostech o ochraně pozemků určených k plnění funkcí lesa v platném znění.


Pozemky trvale odňaté ztrácí příslušnost k pozemkům určeným k plnění funkcí lesa dnem nabytí právní moci rozhodnutí. Platnost rozhodnutí o trvalém odnětí PUPFL zaniká podle § 16, odst. 5 písm. a) lesního zákona uplynutím dvou let od nabytí právní moci rozhodnutí, nebude-li do této doby započato s využíváním pozemků k účelům, pro něž bylo rozhodnutí vydáno. Žadatel je povinen dodržovat základní povinnosti ochrany pozemků určených k plnění funkcí lesa, uvedené v § 13 lesního zákona.

Platnost rozhodnutí o dočasném odnětí zaniká podle § 16, odst. 5 písm. a) lesního zákona uplynutím dvou let od nabytí právní moci rozhodnutí, nebude-li do této doby započato s využíváním pozemků k účelům, pro něž bylo rozhodnutí vydáno. Žadatel je povinen dodržovat základní povinnosti ochrany pozemků určených k plnění funkcí lesa, uvedené v § 13 lesního zákona. Pozemek se vrací po zániku platnosti rozhodnutí mezi pozemky určené k plnění funkcí lesa. Vlastník pozemku je povinen tuto skutečnost oznámit orgánu státní správy lesů, který rozhodnutí vydal. Tento orgán o skutečnosti vyrozumí ostatní účastníky řízení, dotčené orgány státní správy a katastrální úřad.

Poučení účastníků:

Proti tomuto rozhodnutí se lze odvolat k Ministerstvu zemědělství ČR, a to do 15 dnů ode dne jeho doručení, podáním, učiněným u Krajského úřadu - Jihočeský kraj, odboru životního prostředí, zemědělství a lesnictví, U Zimního stadionu 1952/II, 370 76 České Budějovice.

Příloha: Výpočet poplatku za dočasné a trvalé odnětí


vedoucí odboru životního prostředí
zemědělství a lesnictví

Obdrží na doručenkou účastníci řízení:

KÁMEN A PÍSEK spol. s r.o., Linecká 277, 381 01 Český Krumlov, prostřednictvím zmocněného zástupce
firmy Báňské a měřičské služby Batná, v.o.s., Jiráskova 201, 388 01 Blatná (DS)

Lesy České republiky, s.p., Přemyslova 1106, 501 68 Hradec Králové, prostřednictvím ředitele LČR s.p., KŘ
České Budějovice, Rudolfovská 88/202, 371 36 České Budějovice (DS)

U Zimního stadionu 1952/2, 370 76 České Budějovice, tel: 

e-mail:  D DS: kdib3rr, www.kraj-jihocesky.cz

Na vědomí (po vyznačení nabytí právní moci):

Celní úřad pro Jihočeský kraj, Kasárenská 6, 370 21 České Budějovice (DS) (s doložkou právní moci do 15-ti dnů ode dne nabytí právní moci)

KÁMEN A PÍSEK spol. s r.o., Linecká 277, 381 01 Český Krumlov (DS)

Lesy České republiky, s.p., Přemyslova 1106, 501 68 Hradec Králové, prostřednictvím lesního správce LČR s.p.,

LS Třeboň, Holičky 18, 379 01 Třeboň (DS)

Městys Chlum u Třeboně (DS)

Správa CHKO Třeboňsko, Valy 121, 379 01 Třeboň (DS)

**Výpočet poplatku za dočasné odnětí
(příloha k rozhodnutí č.j. KUJCK /2013/OZZL Ps)**

Poplatek za dočasné odnětí lesních pozemků (OLP) se vypočte jako kapitálová hodnota ročního odvodu podle vzorce:

$$OLP = PP \times CD \times f \times \text{plocha odnětí}$$

OLP -- poplatek za dočasné odnětí lesních pozemků

PP -- průměrná roční potenciální produkce lesů v České republice v $m^3 \text{ ha}^{-1}$

CD -- průměrná cena dřeva na odvozním místě v Kč za m^3

f -- faktor ekologické váhy lesa

Průměrná roční potenciální produkce lesů v České republice je dlouhodobě neměnná

a dosahuje výše

6,3 $m^3 \text{ ha}^{-1}$

Hodnota z tabulky faktoru ekologické váhy lesa

1,4

Průměrná cena dřeva na odvozním místě v Kč za m^3 pro r. 2013

1 074,- Kč

$$OLP = PP \times CD \times f \times \text{plocha odnětí}$$

$$OLP = 6,3 \times 1074 \times 1,4 \times 1,0539 \text{ ha celková roční částka odvodu} = \mathbf{9\ 983,- \text{ Kč}}$$

Výpočet poplatku za trvalé odnětí

Poplatek za trvalé odnětí lesních pozemků (OLP) se vypočte jako kapitálová hodnota ročního odvodu podle vzorce:

$$OLP = PP \times CD \times f / 0,02 \times \text{plocha odnětí}$$

OLP -- poplatek za trvalé odnětí lesních pozemků

PP -- průměrná roční potenciální produkce lesů v České republice v $m^3 \text{ ha}^{-1}$

CD -- průměrná cena dřeva na odvozním místě v Kč za m^3

U Zimního stadionu 1952/2, 370 76 České Budějovice, tel. [redacted]

e-mail: [redacted]

f -- faktor ekologické váhy lesa

Průměrná roční potenciální produkce lesů v České republice je dlouhodobě neměnná

a dosahuje výše

$6,3 \text{ m}^3 \text{ ha}^{-1}$

Hodnota z tabulky faktoru ekologické váhy lesa

1,4

Průměrná cena dřeva na odvozním místě v Kč za m^3 pro r. 2013

1074,- Kč

$\text{OLP} = \text{PP} \times \text{CD} \times f \times \text{plocha odnětí}$

$\text{OLP} = 6,3 \times 1074 \times 1,4 / 0,02 \times 2,2168 \text{ ha}$ celková částka odvodu =

1 049 951,- Kč



Ověřovací doložka konverze do dokumentu obsaženého v datové zprávě

Ověřuji pod pořadovým číslem 55901102-51036-140115131353, že tento dokument, který vznikl převedením vstupu v listinné podobě do podoby elektronické, skládající se z 5 listů, se doslovně shoduje s obsahem vstupu.

Zajišťovací prvek: bez zajišťovacího prvku

Ověřující osoba: [REDACTED]

Vystavil: Jihočeský kraj

V Českých Budějovicích dne 15.01.2014



55901102-51036-140115131353



OKRESNÍ NÁRODNÍ VÝBOR V JINDŘICHOVĚ HRADCI

Telefonní ústředna číslo: 377 36

- odbor výstavby a ÚP -

Telefon: [REDAKCE]

Zn.: Výst. 1460/154-85

V Jindř. Hradci 24. 9. 1985.

R O Z H O D N U T Í :

Odbor výstavby a ÚP ONV v Jindř. Hradci rozhodl podle zák. č. 71/67 Sb. "o správním řízení a ve smyslu ustanov. §§ 71, 72 a 74 zák. č. 50/76 Sb. - stav. zákon a §§ 29, 30 a 32 vyhl. č. 85/76 Sb. vydává

ú z e m n í r o z h o d n u t í o v y u ž i t í ú z e m í

za účelem provádění těžby kamene v nově zřízeném kamenclohu - ložisko nevýhradní v kat. území Lutová - " Štěchův vršek " .
Toto rozhodnutí se vydává na základě žádosti Jihoč. státních lesů, LZ Třeboň, podané u odboru výstavby a ÚP ONV v Jindř. Hradci 8.2.1985, za těchto podmínek :

- 1/ Rozhodnutí se vztahuje na ložisko kamene v kat. území Lutová zvané " Štěchův vršek " , které zaujímá parcely č. 458 - les a 461/1 - les - části těchto parcel, dle vyznačení v příložené situaci v měřítku 1 : 5000, na němž bude těžbu provádět výhradně organizace, t. j. JČSL LZ Třeboň pro vlastní potřebu na úpravu a zpevnění lesních cest.
- 2/ Předpokládaná zásoba na uvedeném ložisku činí 501.800 m³. Vlastní roční těžba bude činit cca 40.000 tun, čímž by uvedená zásoba vystačila na cca 35 let.
- 3/ Těžba bude prováděna dle vypracovaného technologického postupu těžby těžební organizací t. j. JČSL - LZ Třeboň, v souladu s § 17 výnosu ČBÚ č. 4, č. j. 2700/1980.
- 4/ Rozhodnutí o vynětí pozemků z LPF bylo vydáno odborem VLHZ ONV Jindř. Hradec, ze dne 30. 8. 1985, č. j. Les. 221/85-773 N.
- 5/ Po skončení těžby bude na ložisku provedena rekultivace těžební organizací podle zpracovaného "Plánu rekultivace".
- 6/ Před započatím těžby provede těžební organizace odlesnění dle rozhodnutí odboru VLHZ ONV J. Hradec ze dne 30. 8. 1985.
- 7/ Pokud budou prováděny v lomův trhací práce, budou tyto povoleny ve smyslu § 326, odst. 2 výnosu ČBÚ č. 4, č. j. 2700/80.
- 8/ Odbor výstavby a ÚP ONV v Jindř. Hradci stanoví ve smyslu výše uvedeného § 326, odst. 2, pro provádění trhacích prací podmínky, které budou obsaženy v samostatném vyjádření. Toto vyjádření bude podkladem pro povolení k trhacím pracem.
- 9/ Při provádění skrývky a těžby kamene je nutno postupovat podle příslušných ustanovení zák. č. 24/72 Sb. ČNR a výnosu ČBÚ č. 4, č. j. 2700/80.
- 10/ Bezpečnost provozu bude zajišťována ve smyslu výnosu ČBÚ č. 4, č. j. 2700/1980, ze dne 12. 5. 1980.
- 11/ Státní odborný dozor bude vykonávat Státní báňská správa, dle zák. č. 24/72 Sb. ČNR.

Správní poplatek se předepisuje dle vyhl. č. 162/70 Sb., pol. 28, odst. b částkou 200,- Kčs.

Toto rozhodnutí se slučuje se stavebním povolením / upouští se od vydání stavebního povolení / dle § 10 vyhl. č. 85/76 St.

- / -

P o u ě e n í :

Proti tomuto rozhodnutí lze se odvolat k odboru výstavby a ÚP JĚKNV v Českých Budějovicích, podáním u odboru výstavby a ÚP ONV v J.Hradci / § 54 zák.č.71/67 Sb. o správním řízení.

Toto rozhodnutí obdrží :

Jihoč. státní lesy, LZ Třebon

MNV Chlum u Tř:

JĚKNV-OVÚP. Č. Budějovice - [REDACTED]

OBÚ Pízeň - [REDACTED]

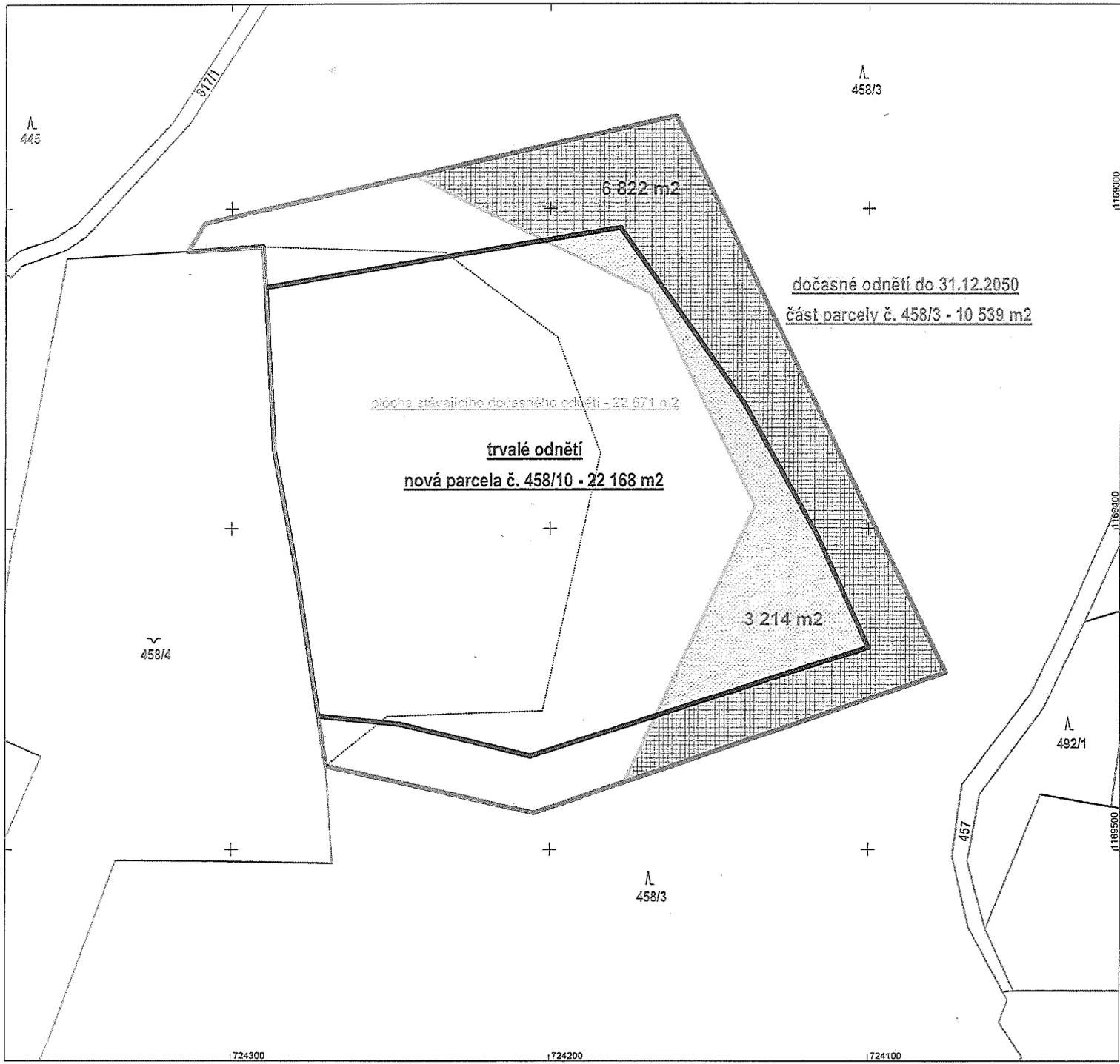
odbor VLHZ ONV J. Hradec

odbor výstavby a ÚP ONV J. Hradec

Vedoucí odboru výstavby a ÚP ONV :

[REDACTED]
v r á t í l ě
[REDACTED]

[REDACTED]



Handwritten signature



OBVODNÍ BÁŇSKÝ ÚŘAD PRO ÚZEMÍ KRAJŮ PLZEŇSKÉHO A JIHOČESKÉHO

HŘÍMALÉHO 11, 301 00 PLZEŇ

Dle rozdělovníku

Váš dopis značky / ze dne

Naše značka

Obvodní báňský inspektor

V Plzni

SBS/25416/2013/OBÚ-06/2

██████████/414

22.10.2013

Věc:

ROZHODNUTÍ

o povolení změny činnosti prováděné hornickým způsobem - dobývání ložiska nevyhrazeného nerostu Bor II – Štěchův vršek v k.ú. Lutová

Obvodní báňský úřad pro území krajů Plzeňského a Jihočeského (dále jen „OBÚ“) jako místně i věcně příslušný orgán státní správy, podle ustanovení § 38 odst. 1 a § 41 odst. 2 písm. h) zákona č. 61/1988 Sb., o hornické činnosti, výbušninách a o státní báňské správě, ve znění pozdějších předpisů (dále jen „zákon č. 61/1988 Sb.“), ve správním řízení o povolení změny činnosti prováděné hornickým způsobem na kamenolomu Bor II – Štěchův vršek, v k.ú. Lutová, zahájeném dne 26.8.2013 na žádost organizace Kámen a písek, spol. s r.o., Linecká 277, 381 01 Český Krumlov, IČ 423 96 158 (dále jen „organizace“), která je účastníkem řízení ve smyslu ustanovení § 27 odst. 1 písm. a) zákona č. 500/2004 Sb., správní řád, ve znění pozdějších předpisů (dále jen „správní řád“), zastoupené na základě plné moci společností Báňské a měřičské služby, v.o.s., se sídlem Jiráskova 201, 388 01 Blatná, IČ 482 08 698, (dále jen „žadatel“), rozhodl podle § 19 odst. 1 zákona č. 61/1988 Sb., o vydání

p o v o l e n í

změny činnosti prováděné hornickým způsobem – dobývání ložiska nevyhrazeného nerostu

ložiska biotitické pararuly Bor II – Štěchův vršek, podle „Plánu využívání ložiska“ vypracovaném v květnu 2013 Báňskými a měřičskými službami Blatná, v.o.s., (dále jen „plánu využívání ložiska“) v ploše vymezené pravomocným územním rozhodnutím vydaným ONV v Jindřichově Hradci zn. Výst. 1760/154-85 ze dne 24.9.1985 na pozemcích parc. č. 458/4, 458/3, 838 a 839 v k.ú. Lutová.

Pro provádění činnosti prováděné hornickým způsobem podle tohoto rozhodnutí (dále jen „ČPHZ“) OBÚ stanovuje podle § 3 vyhl. ČBÚ č. 175/1992 Sb. tyto podmínky:

1. ČPHZ na ložisku nevyhrazeného nerostu Bor II – Štěchův vršek bude prováděna podle plánu využívání ložiska a Souhrnného plánu sanace a rekultivace projednaného v tomto řízení.
2. Trhací práce budou prováděny na základě již platného povolení k trhacím pracím velkého rozsahu č.j. 3178-531.1-Ber/Jar-05 ze dne 5.9.2005.
3. Organizace zajistí bezpečný přístup pro pracovníky pracující pro Lesy České republiky, s.p., Lesní správa Třeboň, Holičky 18, 379 01 Třeboň (dále jen „LČR“) k pozemkům ve správě LČR v rámci lomu Bor II – Štěchův vršek v k.ú. Lutová.
4. Organizace bude neprodleně informovat o vynětí pozemků z PUPFL a postupu těžby LČR.

5. Organizaci se zakazuje provoz v kamenolomu Bor II – Štěchův vršek v noční době, tj. v době mezi 22. a 6. hodinou.
6. Organizace před zahájením těžby na neodňatých lesních pozemcích zažádá v předstihu o dočasné nebo trvalé odnětí pozemků z plnění funkce lesa.
7. Organizace zajistí, že pozemky, které po ukončení těžby a následné rekultivaci nebudou plnit funkci lesa, tzn., že nebudou splňovat podmínky ustanovení § 3 odst. 1 a 2 zákona č. 289/1995 Sb., o lesích ve znění pozdějších předpisů (dále jen „lesní zákon“), budou trvale odňaty z plnění funkce lesa; jedná se především o pozemky, na kterých po dotěžení ložiska vznikne vodní plocha.
8. Organizace zajistí, že pozemky, které po rekultivaci budou plnit funkce lesa tzn., že budou plnit podmínky stanovené v § 3 odst. 1 a 2 lesního zákona, a nebudou v katastru nemovitostí zapsány v kultuře les, budou převedeny na druh pozemku les.
9. Organizace zajistí, že v souvislosti s realizací těžby nedojde:
 - k jinému dotčení lesních pozemků, kromě povoleného záboru, k poškození lesních porostů ani jiného zařízení lesního provozu např. přístupových cest k lesu.
 - ke znečišťování lesa odpadky, zakládání skládek a nebude žádným způsobem omezena činnost v lese.
 - ke skladování skrývek ani jiných materiálů ani k umístění žádných zařízení či dočasných staveb na pozemcích určených k plnění funkcí lesa bez předchozího odnětí.
 - k požáru sousedních lesních porostů a v dotčeném porostu.

Tímto rozhodnutím se nahrazuje rozhodnutí o povolení ČPHZ vydané OBÚ dne 6.3.2013 pod č.j. SBS/01024/2013/OBÚ-06/3, které nabytím právní moci tohoto rozhodnutí pozbývá platnosti.

O d ů v o d n ě n í

Dne 26.8.2013 byla OBÚ doručena žádost organizace Kámen a písek, spol. s r.o., Linecká 277, 381 01 Český Krumlov IČ 423 96 158, zastoupené na základě plné moci ze dne 21.1.2013 společností Báňské a měřičské služby, v.o.s., se sídlem Jiráskova 201, 388 01 Blatná, IČ 482 08 698, o povolení změny činnosti prováděné hornickým způsobem na lomu Bor II – Štěchův vršek v k.ú. Lutová a tímto dnem bylo zahájeno správní řízení. Žádost byla podepsána [redacted], jednatelem oprávněným za žadatele jednat, podle výpisu z obchodního rejstříku.

OBÚ u podané žádosti shledal, že se jedná o povolení změny dobývání ložiska nevyhrazeného nerostu biotitické pararuly Bor II – Štěchův vršek v k.ú. Lutová, tak jak bylo povoleno již rozhodnutím vydaným Obvodním báňským úřadem v Plzni č.j. 1869/99/810.3/Mat/Kav ze dne 23.3.1999 nahrazeným rozhodnutím OBÚ č.j. SBS/01024/2013/OBÚ-06/3 ze dne 6.3.2013; spočívající v zahloubení lomu o dvě etáže ve stávající ploše lomu.

K žádosti byla doložena následující vyjádření a stanoviska dotčených orgánů státní správy:

- Okresní národní výbor v Jindřichově Hradci, odbor výstavby a ÚP, zn. Výst. 1760/154-85 ze dne 24.9.1985: „Územní rozhodnutí o využití území“, kde je stanovena plocha, na které se bude provázet těžba.
- OBÚ, č.j. SBS/01024/2013/OBÚ-06/3 ze dne 6.3.2013: „Rozhodnutí o povolení činnosti prováděné hornickým způsobem - dobývání ložiska nevyhrazeného nerostu Bor II – Štěchův vršek v k.ú. Lutová“, které stanovilo pro dobývání následující podmínky:

- 1) ČPHZ na ložisku nevyhrazeného nerostu Bor II – Štěchův vršek bude prováděna podle výše uvedeného plánu využívání ložiska na výše uvedené ploše.
 - 2) Trhací práce budou prováděny na základě již platného povolení k trhacím pracím velkého rozsahu č.j. 3178-531.1-Ber/Jar-05 ze dne 5.9.2005.
 - 3) Skrývková zemina bude ukládána na dočasnou samostatnou skládku a po ukončení těžební činnosti bude zemina využita k sanaci a rekultivaci lomu dle plánu rekultivace.
 - 4) Organizace provádějící ČPHZ na lomu Bor II – Štěchův vršek v k.ú. Lutová zajistí bezpečný přístup pro pracovníky pracující pro Lesy České republiky, s.p., Lesní správa Třeboň, Holičky 18, 379 01 Třeboň (dále jen „LČR“) k pozemkům ve správě LČR v rámci lomu Bor II – Štěchův vršek v k.ú. Lutová.
 - 5) Organizace provádějící ČPHZ na lomu Bor II – Štěchův vršek v k.ú. Lutová bude neprodleně informovat o vynětí pozemků z PUPFL a postupu těžby LČR.
- Městys Chlum u Třeboně, č.j. 24/5/2013-DI-3 ze dne 24.5.2013: „*Vyjádření ke změně povolené činnosti prováděné hornickým způsobem a ke zpracovanému plánu sanace a rekultivace Kamenolomu Bor II – Lutová, v k.ú. Lutová dle předložené projektové dokumentace vypracované v květnu 2013*“, ve kterém je uvedeno, že Městys Chlum u Třeboně nemá námitek k uvedenému záměru.
 - Lesy České republiky, s.p., Lesní správa Třeboň ze dne 23.5.2013: „*Kamenolom Bor II – Lutová - vyjádření ke změně povolené činnosti prováděné hornickým způsobem a ke zpracovanému souhrnnému plánu sanace a rekultivace*“, ve kterém je uvedeno, že souhlasí s uvedeným záměrem bez připomínek.
 - Agentura ochrany přírody a krajiny České republiky, Správa chráněné krajinné oblasti Třeboňsko, 379 01 Třeboň, č.j. 01120/TR/2013 ze dne 28.5.2013: „*Kamenolom Bor II – Lutová, stanovisko dle § 45 i zákona č. 114/1992 Sb. k plánu využívání ložiska a souhrnnému plánu sanace a rekultivace*“, kde je uvedeno, že uvedený záměr zcela vylučuje významný vliv na příznivý stav předmětu ochrany nebo celistvost evropsky významných lokalit nacházejících se na území CHKO Třeboňsko a na Ptačí oblast Třeboňsko a nelze předpokládat významný vliv ani ve spojení s jinými záměry a koncepcemi.
 - Krajská hygienická stanice Jihočeského kraje se sídlem v Českých Budějovicích, č.j. KHSJC 12992/2013/HOK.JH ze dne 7.6.2013: „*Závazné stanovisko orgánu ochrany veřejného zdraví akce: kamenolom Bor II – Lutová změna povolené hornické činnosti prováděné hornickým způsobem*“, kde je uvedeno, že se s uvedeným záměrem souhlasí za podmínky, že provozovna nesmí být v provozu v noční době.
 - Městský úřad Třeboň, odbor životního prostředí, 379 01 Třeboň č.j. ŽP3344/13/221-424Ja ze dne 20.8.2013: „*Závazné stanovisko k dotčení pozemků určených k plnění funkce lesa*“, které vyslovuje souhlas s uvedeným záměrem za podmínek:
 1. *Těžba bude provedena podle předložené dokumentace.*
 2. *Investor bere na vědomí blízkost lesa včetně jeho negativních vlivů.*
 3. *Před zahájením těžby na neodňatých lesních pozemcích investor v předstihu zažádá o dočasné nebo trvalé odnětí pozemků z plnění funkce lesa.*
 4. *Pozemky, které po ukončení těžby a následné rekultivaci nebudou plnit funkce lesa tzn., že nebudou splňovat podmínky stanovené v § 3 odstavec 1 a 2 lesního zákona, budou trvale odňaty z plnění funkce lesa; jedná se především o pozemky, na kterých po dotěžení ložiska vznikne vodní plocha.*
 5. *Pozemky, které po rekultivaci budou plnit funkce lesa tzn., že budou splňovat podmínky*

stanovené v § 3 odstavec 1a 2 lesního zákona, a nebudou v KN zapsány v kultuře les, budou převedeny na druh pozemku les.

6. V souvislosti s realizací těžby nesmí dojít k jinému dotčení lesních pozemků, kromě povoleného záboru, k poškození lesních porostů ani jiného zařízení lesního provozu např. přístupových cest k lesu. Nesmí dojít ke znečišťování lesa odpady a odpadky, zakládání skládek a nebude žádným způsobem omezena činnost v lese.
7. Nesmí dojít ke skladování deponií skryvek ani jiných materiálů ani k umístování žádných zařízení či dočasných staveb na pozemcích určených k plnění funkcí lesa bez předchozího odnětí.
8. Při těžbě musí být respektovány předpisy na úseku požární ochrany tak, aby nemohl vzniknout požár v sousedních lesních porostech a v dotčeném porostu.
9. Po ukončení těžebních prací provede investor rekultivaci podle souhrnného plánu sanace a rekultivace předloženého dne 30.07.2013 společně s žádostí, tzn. s opravou provedenou na str. 9 původního souhrnného plánu S a R. S touto změnou investor seznámí všechny dotčené subjekty, především příslušný obvodní báňský úřad, vlastníky lesa a odborného lesního hospodáře.

OBÚ po přezkoumání podané žádosti konstatoval, že je úplná a obsahuje všechny předepsané náležitosti. Zahájení řízení v této věci OBÚ, v souladu s ustanovením § 44 odst. 1 správního řádu, oznámil účastníkům řízení a dotčeným orgánům státní správy dopisem ze dne 2.9.2013 a zároveň nařídil ústní jednání spojené s místním šetřením (dále jen „ÚJMSŠ“) na den 17.9.2013 v lomu Bor II - Štěchův vršek v k.ú. Lutová. O tomto řízení byla informována i občanská sdružení Hnutí DUHA České Budějovice, se sídlem v Kaplici; ZO ČSOP „Vysočina“, se sídlem v Dačicích a Občanské sdružení „Karlínsko-Libeňské kaskády“ se sídlem v Praze, která se nepřihlásila do řízení jako účastník.

Při ÚJMSŠ, ze kterého byl sepsán protokol evidovaný na OBÚ pod č.j. SBS/27725/2013, nebyl přítomnými zástupci účastníků jednání ani dotčených orgánů státní správy a samosprávy vznesen nesouhlas či námitky k přednesenému záměru změny ČPHZ.

V průběhu řízení OBÚ vypořádal podmínky dotčených orgánů státní správy, a to:

- požadavek vyplývající z podmínky danou Krajskou hygienickou stanicí Jihočeského kraje se sídlem v Českých Budějovicích je zahrnut do podmínky č. 5 tohoto rozhodnutí.
- požadavky vyplývající z rozhodnutí vydaného Městským úřadem Třeboň, odborem životního prostředí, 379 01 Třeboň, jsou zahrnuty v podmínkách 6 až 9 tohoto rozhodnutí. Požadavek na opravu souhrnného plánu sanace a rekultivace vznesený Městským úřadem Třeboň, odborem životního prostředí, 379 01 Třeboň, daný jejich podmínkou č. 9 byl splněn a oprava spočívající v trvalém odnětí pozemků vodní plochy vzniklé po ukončení těžby z PUPLF je zapracována v tomto plánu na straně č. 10.

Podmínky č. 1 až 4 stanovil OBÚ z hlediska kontinuity prováděné báňské technologie a z rozhodnutí o povolení ČPHZ vydané OBÚ dne 6.3.2013 pod č.j. SBS/01024/2013/OBÚ-06/3, které nabytím právní moci tohoto rozhodnutí pozbývá platnosti.

Po přezkoumání dokumentace a stanovisek dotčených orgánů státní správy, OBÚ dospěl k závěru, že předložená dokumentace respektuje zásady báňské technologie a vyhovuje všeobecným technickým požadavkům pro povrchové dobývání ložisek, že projednávanou věcí nejsou ohroženy zákonem chráněné zájmy a objekty ani omezena či ohrožena práva účastníků řízení a povolil změnu ČPHZ na ložisku Bor II – Štěchův vršek v k.ú. Lutová podle předložené dokumentace, za podmínek uvedených ve výroku tohoto rozhodnutí.


Spolu s tímto rozhodnutím obdrží navrhovatel jedno paré předložené dokumentace, jež je nedílnou součástí tohoto rozhodnutí. Správní poplatek za vydání povolení podle položky 60 písm. b) zákona č. 634/2004 Sb., o správních poplatcích, ve znění pozdějších předpisů, ve výši 750,- Kč byl žadatelem uhrazen kolkovými známkami.

Poučení o odvolání:

Proti tomuto rozhodnutí se lze odvolat ve lhůtě 15 dnů ode dne jeho doručení k Českému báňskému úřadu v Praze podáním u OBÚ (§ 86 odst. 1 správního řádu). Odvolání musí mít náležitosti uvedené v § 37 odst. 2 správního řádu, tzn. musí být patrné, kdo je činí, které věci se týká a co se navrhuje. Odvolání jen proti odůvodnění je nepřijatelné. Odvolání je nutno podat, s potřebným počtem stejnopisů tak, aby jeden stejnopis zůstal správnímu orgánu a aby každý účastník obdržel jeden stejnopis. Nepodá-li účastník odvolání s potřebným počtem stejnopisů, vyhotoví je správní orgán na náklady účastníka.

Účastník správního řízení ve smyslu ustanovení § 27 odst. 2 a 3 správního řádu:

- Lesy České republiky, s.p., Lesní správa Třeboň, Holičky 18, 379 01 Třeboň
- Městys Chlum u Třeboně, Náměstí 115, 378 04 Chlum u Třeboně



Rozdělovník:

A) Účastníci řízení

- Kámen a písek, spol. s r.o., Linecká 277, 381 01 Český Krumlov (doručit na Báňské a měřičské služby, v.o.s., se sídlem Jiráskova 201, 388 01 Blatná) + 1 paré dokumentace
- Městys Chlum u Třeboně, Náměstí 115, 378 04 Chlum u Třeboně
- Lesy České republiky, s.p., Lesní správa Třeboň, Holičky 18, 379 01 Třeboň

B) Dotčené orgány státní správy (po nabytí právní moci):

- Krajská hygienická stanice Jihočeského kraje se sídlem v Českých Budějovicích, Na Sadech 25, 370 71 České Budějovice
- Městský úřad Třeboň, odbor životního prostředí, Palackého nám. 46/II, 379 01 Třeboň
- Agentura ochrany přírody a krajiny České republiky, Správa Chráněné krajinné oblasti Třeboňsko, Valy 121, 379 01 Třeboň

